



Strategie rozvoje obce Rovensko na období 2022 - 2037

OBEC ROVENSKO



Duben 2022

Obec Rovensko

Rovensko 59
789 01 Zábřeh
IČ: 00 303 305
DIČ: CZ00303305



E-mail: obec@rovensko-morava.cz
www: <https://www.rovensko-morava.cz/>



Tel.: 583 412 222
ID datové schránky:
hwwasfd

OBSAH

OBSAH	2
ÚVOD.....	3
1. Charakteristika obce – sociodemografická analýza.....	5
1.1. Základní údaje o obci	5
1.2. Obyvatelstvo	7
1.3. Bydlení a technická a veřejná vybavenost obce	12
1.4. Ekonomická činnost v obci	14
1.5. Krajina a životní prostředí	18
1.6. Doprava	19
1.7. Správa obce.....	22
1.8. Komunitní život v obci	25
1.9. Místní identita	25
2. Analýzy prostředí obce	26
2.1 Audit zdrojů.....	26
2.2 Analýza potřeb.....	27
2.3 Analýza příležitostí.....	28
2.4 Analýza rizik	30
2.5 SWOT analýza	31
3. Strategická vize obce do roku 2037.....	33
4. Rozvojové priority.....	34
5. Akční plán.....	37
6. Vazba strategie na další strategické dokumenty	40
7. Kalendář aktualizace strategie rozvoje obce	41
8. SCHVALOVACÍ DOLOŽKA	41
Příloha č.1: Proces tvorby a aktualizace strategie.....	42
Příloha č. 2: Vyhodnocení dotazníkového šetření.....	44
Příloha č. 3: Fotodokumentace	47

ÚVOD

Struktura Programu rozvoje obce, tedy strategického rozvojového dokumentu obce vychází z Metodiky tvorby programu rozvoje obce, kterou zpracovalo Ministerstvo pro místní rozvoj ČR.

Obrázek č. 1: Struktura strategického rozvojového dokumentu obce



Zdroj: vlastní zpracování

Program rozvoje obce obsahuje 3 základní části:

- a) Analytická část
- b) Návrhová část
- c) Implementační část

Strategie rozvoje obce je základním plánovacím dokumentem obce, zakotveným v zákoně č. 128/2000 Sb., o obcích, je chápán jako klíčový dokument pro řízení rozvoje obce.

Význam programu rozvoje obce

- zachycuje hlavní problémy rozvoje obce a formuluje možná řešení – umožňuje tak komplexní přístup k řešení problémů a podporuje efektivní využívání finančních a personálních kapacit obce i celkového potenciálu obce;
- sladuje představy jednotlivých subjektů o rozvoji obce – slouží tak k prevenci budoucích sporů a zajišťuje kontinuitu rozvoje;
- podporuje vytvoření platformy spolupráce různorodých subjektů v obci tak, aby byl využit potenciál lidí i organizací působících v obci;
- zvyšuje připravenost obce k podání žádostí o dotační podporu a zvyšuje šance získat vnější finanční prostředky;
- je podkladem pro cílený a zdůvodněný územní průmět rozvojových aktivit v územním plánu;

- je nástrojem koordinace rozvoje v širším území (reflexe rozvojových záměrů okolních obcí, zohlednění vazeb jednotlivých programů rozvoje obcí, mikroregionů, MAS apod.);
- je podkladem pro rozhodování orgánů obce v rozvojových záležitostech
- lze jej využít jako marketingový/informační nástroj (vůči potenciálním obyvatelům, investorům, resp. i návštěvníkům)

Písemná podoba vize, struktury cílů, opatření a aktivit napomůže k jejich snadnějšímu naplnění – jednak je stanoveno, co je více a co méně důležité včetně časového plánu, jednak jsou definovány realizační podmínky (konkrétní činnosti, odpovědný subjekt, využitelné zdroje financí apod.)

Jedná se o koncepční dokument pro řízení obce pro období následujících 15 let.

Dokument obsahuje:

- 1) Komplexní zhodnocení situace obce a zachycení hlavních problémů a limitů
- 2) Dlouhodobou vizi směřování rozvoje obce
- 3) Způsoby naplňování vize ve střednědobém období v podobě opatření a aktivit

Způsob zpracování dokumentu

Tvorba dokumentu byla zvolena **formou komunitního plánování**, tzn. se zapojením veřejnosti.

Zapojení obyvatel obce proběhlo formou komunitního plánování, tzn. se zapojením veřejnosti.

Využity byly následující formy zapojení obyvatel obce:

- 1) Šíření informací spojených s tvorbou strategie rozvoje obce – místní tisk, internet
- 2) Dotazníkové šetřeními mezi obyvateli obce
- 3) Setkávání s občany
- 4) Projednání dokumentu v zastupitelstvu obce

Zainteresování veřejnosti při tvorbě dokumentu napomáhá vytvářet dobrou a funkční spolupráci mezi představiteli obce a jejími dalšími obyvateli a zároveň mezi obyvateli obce navzájem.

Strategický rozvojový plán je pak komunitní dohodou – společnou formulací problémů z pohledu veřejnosti a dohodou nad způsoby jejich řešení, dohodou o prioritách v oblasti rozvoje obce.

Jedná se o dokument, který vzniká procesem „plánování odspodu“, na jeho přípravě a pravidelné aktualizaci spolupracují místní lidé, obyvatelé obce Rovensko za účasti odborníků.

Důležitým znakem komunitního plánování je partnerství – nejedná se tedy o „ukládání úkolů obecnímu úřadu ze strany občanů obce“, ale naopak o partnerský postup všech místních subjektů (např. školy, neziskových organizací, podnikatelů apod.) k řešení veřejností vytyčených úkolů.

1. Charakteristika obce – sociodemografická analýza

1.1. Základní údaje o obci

Obec Rovensko se nachází asi 4 km severně od Zábřehu a jedenáct kilometrů jihozápadně od Šumperka, v nejsevernějším cípu Hornomoravského úvalu, na úpatí vrchoviny, která tvoří nejzápadnější část Jeseníků a táhne se od Králického Sněžníku po pravém břehu řeky Moravy na jih až k Zábřehu a k řece Sázavě. Obec je ve své západní části tedy kopcovitá, stoupá do kopců Zábřežské (Drozdovské) vrchoviny, ale z velké části leží na rovině.

Obrázek č.2: Poloha obce



Zdroj: www.mapy.cz

Obec má své jméno podle podstatného jména **rovina**.

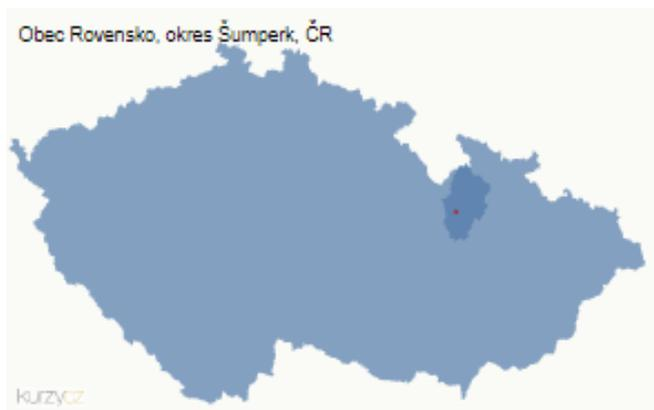
První písemná zpráva o obci pochází z roku 1373, kdy obec patřila k Zábřežskému panství. Rovensko vždy bylo a je typickou zemědělskou obcí.

Tabulka č. 1: Základní informace o obci

Základní informace	
Název obce	Rovensko
Kraj	Olomoucký
Okres	Šumperk
Počet obyvatel (1.1.2021), zdroj ČSÚ	824
Katastrální plocha	743
Obec s rozšířenou působností	Zábřeh
Obec s pověřeným obecním úřadem	Zábřeh
Sousední města a obce	Zábřeh na Moravě, Postřelmov, Postřelmůvek, Svébohov
Nadmořská výška (m n.m.)	298
Zeměpisné souřadnice	49°54'28" s. š., 16°52'35" v. d.
První písemná zpráva (rok)	1373
PSC	789 01

Zdroj: ČSÚ: www.czso.cz; data MV ČR: www.risy.cz

Obrázek č.3: Obec Rovensko v rámci ČR a okresu Šumperk



Zdroj: kurzy.cz

Obrázek č. 4: Katastrální území obce

Zdroj: mapy.cz



1.2. Obyvatelstvo

Počet obyvatel

Počet obyvatel v obci Rovensko je sledován dle údajů Českého statistického úřadu (ČSÚ), vzhledem ke skutečnosti, že pro detailnější analýzy složení obyvatel v obci je možné čerpat data pouze z tohoto zdroje.

Tabulka č.2: Vývoj počtu obyvatel v obci Rovensko v letech 2000 - 2020

stav k 31.12	Počet obyvatel celkem	v tom podle pohlaví		v tom ve věku (let)			průměrný věk
		muži	ženy	0-14	15-64	65+	
2020	824	394	430	163	509	152	40,2
2019	834	402	432	159	520	155	40
2018	829	403	426	156	522	151	39,9
2017	825	399	426	156	526	143	39,8
2016	814	394	420	147	530	137	39,8
2015	814	397	417	147	538	129	39,2
2014	796	389	407	144	530	122	39,4
2013	786	392	394	139	529	118	39,3
2012	789	398	391	146	532	111	38,8
2011	786	396	390	150	534	102	38,3
2010	778	392	386	143	538	97	38,3
2009	756	383	373	133	531	92	38,3
2008	747	379	368	136	522	89	37,9
2007	724	363	361	123	511	90	38,2
2006	731	363	368	125	513	93	38,1
2005	730	366	364	127	504	99	38,4
2004	728	367	361	133	497	98	38,1
2003	719	365	354	131	485	103	38,2
2002	716	364	352	135	479	102	38
2001	725	370	355	139	484	102	37,6
2000	735	375	360	146	493	96	36,8

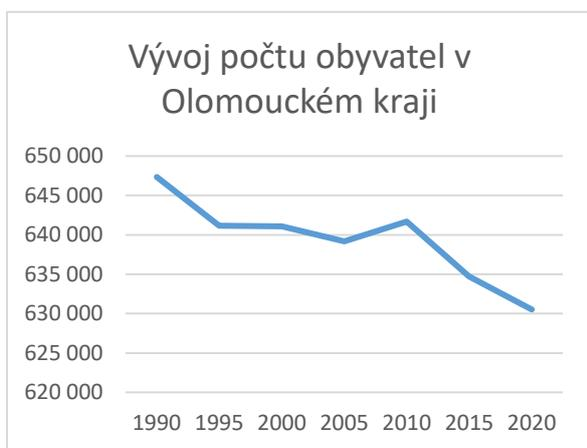
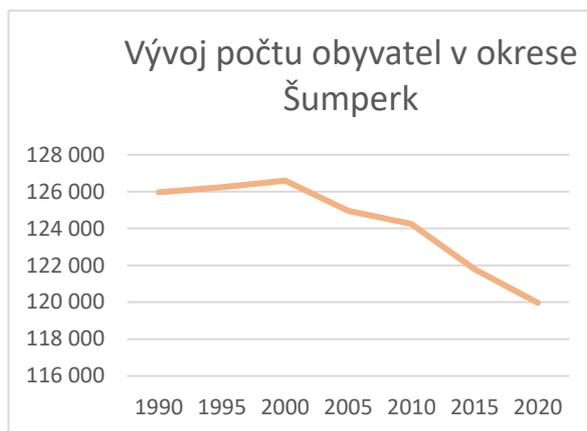
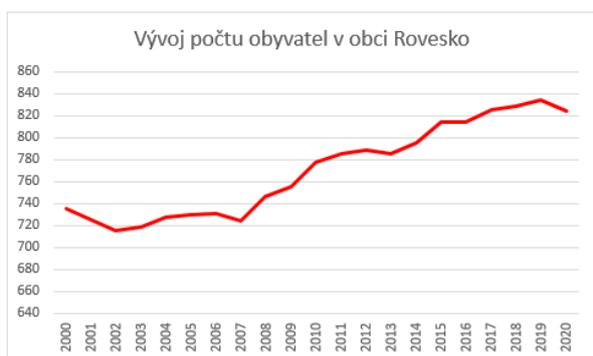
Zdroj: <https://vdb.czso.cz/>

Z dlouhodobých dat lze vysledovat **poměrně velký nárůst počtu obyvatel**, kdy v roce 2000 žilo v obci 735 obyvatel a v roce 2020 činí celkový počet obyvatel již 824 osob. Jedná se o nárůst o 89 obyvatel, tj. o cca 12%.

Při sledování demografického vývoje se ukazuje také v obci Rovensko trend postupného stárnutí obyvatelstva, kdy v posledních dvaceti letech **narostl průměrný věk obyvatel obce o 3,4 roku**. Ve srovnání s průměrem za Olomoucký kraj (42,8 let), ale stárne obyvatelstvo obce v Rovensko výrazně pomaleji (40,2 let), než je krajský průměr.

V obci přibývá obyvatelstvo především přirozeným přírůstkem, kdy počty narozených převyšují počty zemřelých. K přírůstku pozitivní migrací dochází spíše ve vlnách v souvislosti s širšími možnostmi bydlení v obci.

Graf č.1: Vývoj počtu obyvatel v Rovensku (1990 – 2020) Graf č.2: Vývoj počtu obyvatel v okrese Šumperk (1990 – 2020)



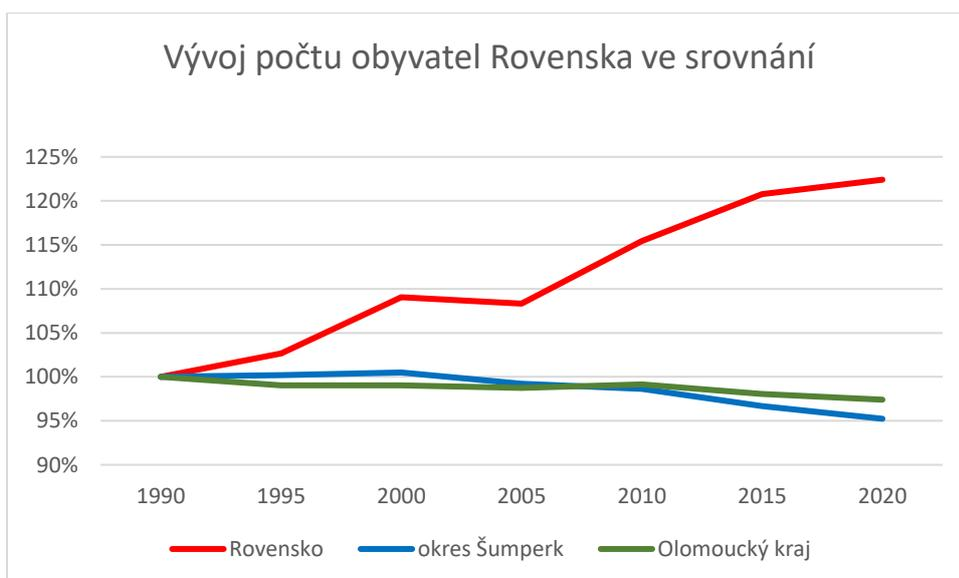
Graf č.3: Vývoj počtu obyvatel Olomouckém kraji v letech (1990 – 2020)

Křivka vývoje počtu obyvatel obce Rovensko má od roku 2007 výrazně rostoucí trend, což je odlišné oproti vývoji v okrese a kraji.

Celkový trend úbytku obyvatel je pozorovatelný na úrovni okresu Šumperk a i Olomouckého kraje.

Zdroj: vlastní zpracování z dostupných dat ČSÚ

Graf č. 4: Vývoj počtu obyvatel v Rovensku v letech 1990 – 2020 ve srovnání s okresem Šumperk a Olomouckým krajem



Zdroj: vlastní zpracování z dostupných dat ČSÚ

Při srovnání křivek vývoje počtu obyvatel v rámci jednoho grafu lze sledovat postupný nárůst obyvatel obce Rovensko po roce 2005, kdy se dostává křivka do výrazně nadprůměrného postavení.

Tabulka č.3: Vývoj počtu obyvatel v obci Rovensko v letech 1990 – 2020 ve srovnání s okresem a krajem

	1990	1995	2000	2005	2010	2015	2020
Rovensko	674	692	735	730	778	814	825
okres	125 972	126 238	126 598	124 966	124 246	121 785	119 967
kraj	647 341	641 163	641 072	639 161	641 681	634 718	630 522

Zdroj:ČSÚ

Pohyb obyvatelstva v obci

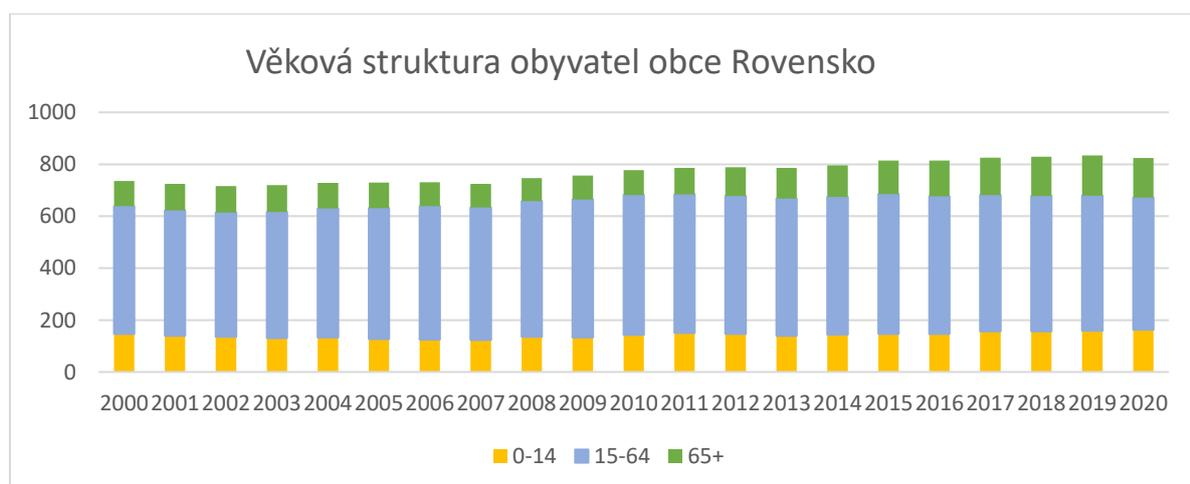
Tabulka č.4: Pohyb obyvatelstva v obci Rovensko v letech 2015 - 2020

	Střední stav obyvatel	Živě narození	Zemřelí	Přistěhovalí	Vystěhovalí	Přírůstek (úbytek)		
						přirozený	stěhováním	celkový
2020	832	9	9	6	16	-	-10	-10
2019	831	6	8	23	16	-2	7	5
2018	815	10	5	18	19	5	-1	4
2017	820	12	7	21	15	5	6	11
2016	817	9	4	20	25	5	-5	-
2015	803	10	7	20	5	3	15	18

Od roku 2015 do roku 2019 lze sledovat celkový přírůstek počtu obyvatel ať způsobený ať už porodností či stěhováním. V roce 2020 došlo k úbytku vlivem stěhování. Rok 2020 může být krátkodobým výkyvem či začátkem dlouhodobějšího trendu, což se ukáže v následujících letech.

Věková struktura obyvatel

Graf č. 5: Věková struktura obyvatel v obci, sledované období 2000 - 2020

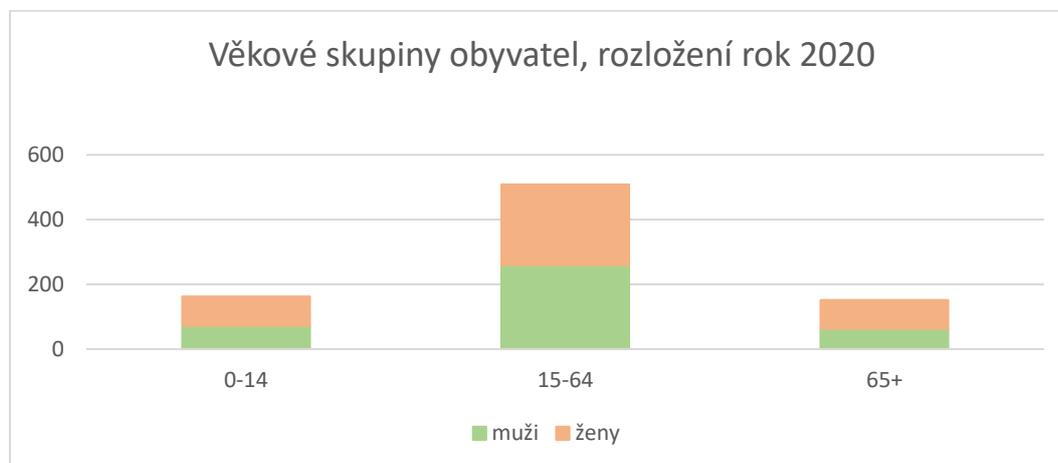


Zdroj: ČSÚ

V Rovensku převažuje věková skupina dětí, věkovou skupinu seniorů ve věku 65+. Na počátku sledovaného období to byl poměrně velký rozdíl, cca 50 osob. Postupně se však velikostní skupiny

vyrovnávají. V letech 2018 -2019 byl rozdíl o cca 4-5 osob. V roce 2020 se rozdíl opět mírně zvýšil ve prospěch skupiny dětí.

Graf č. 6: Věkové skupiny obyvatel (podíl muži/ženy, stav k roku 2020)

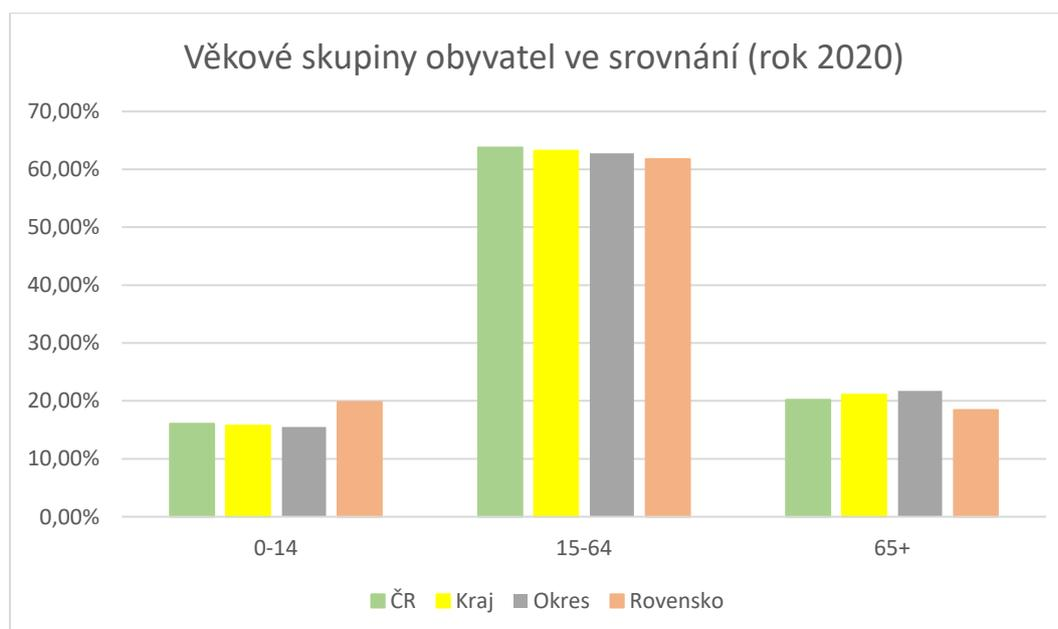


Zdroj: ČSÚ

Rozložení obyvatel z hlediska pohlaví je v obci ve věkových skupinách téměř vyrovnané. Ve věkových skupinách 0-14 a 65+ let převažují mírně ženy (o 19/26 osob). V rámci věkové skupiny 15 – 64 let aktuálně převažuje opět velmi mírně počet mužů, a to o celkem 9 osob.

Ve srovnání věkových skupin na úrovni okresu, kraje a ČR jsou data za obec Rovensko poměrně vyrovnaná. Odlišnosti jsou patrnější ve věkové skupině dětí, kdy Rovensko v datech o cca 4% převyšuje průměr a také ve věkové skupině 65+, kde jsou zase údaje za Rovensko o 2-3% nižší.

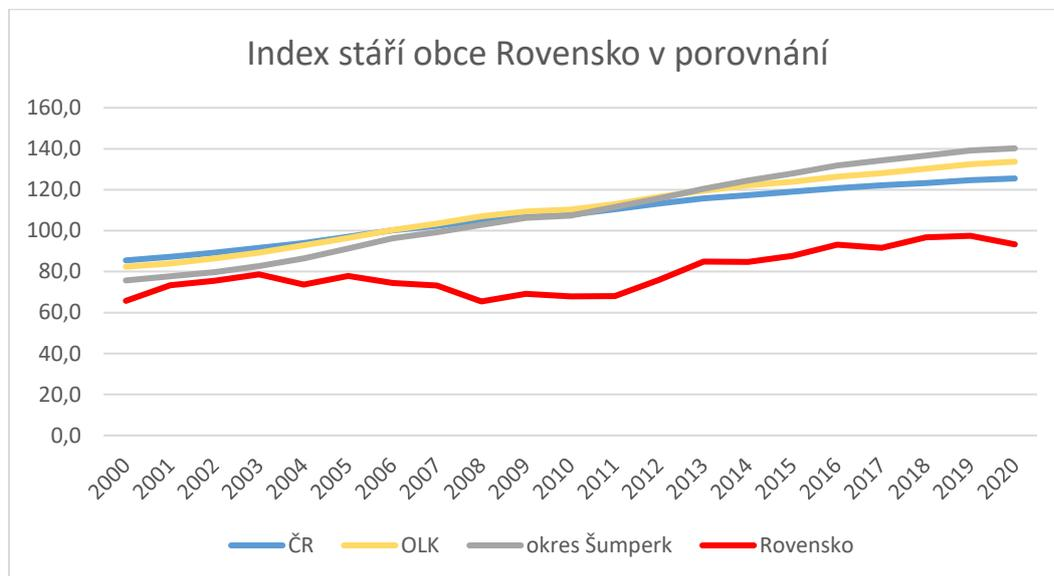
Graf č. 7: Věkové skupiny obyvatel obce ve srovnání (rok 2020)



Zdroj: ČSÚ

Stárnutí populace lze měřit například **indexem stáří**, který vyjadřuje, kolik obyvatel ze starších věkových skupin připadá na sto dětí. Konkrétně v tomto případě kolik obyvatel ve věku 65+ připadá na sto dětí do věku 15 let.

Graf č. 8: Index stáří obce Rovensko v porovnání v letech 2000 - 2020

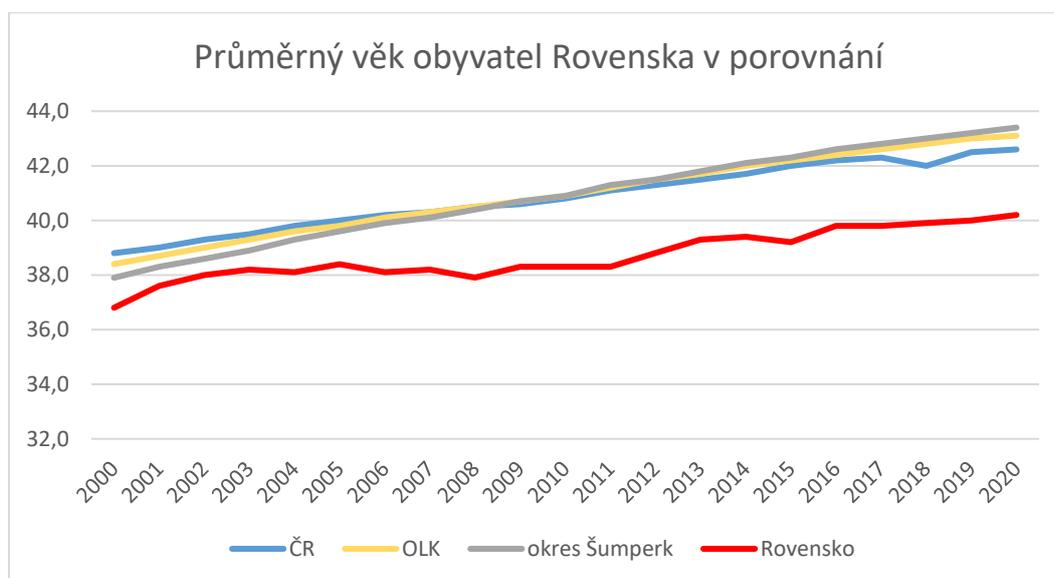


Zdroj: ČSÚ

Z grafu umožňujícího srovnání s vyššími územními celky lze vysledovat, že od roku 2003 se trend stárnutí obyvatel obce Rovensko začal odchylovat od průměrných hodnot a je výrazně pomalejší, než průměrný index stáří v okrese Šumperk, v Olomouckém kraji i v rámci ČR.

Dále můžeme porovnávat obyvatelstvo dle **průměrného věku**. V posledních dvaceti let se průměrný věk obyvatel ČR zvýšil o 3,8 roku, v rámci Olomouckého kraje už o 4,7 roku a v okrese Šumperk o 5,5 roku. V obci Rovensko je rozdíl nejmenší, a to 3,4 roku.

Graf č. 9: Průměrný věk obyvatel Rovenska v porovnání 2000 - 2020



Zdroj: ČSÚ

1.3. Bydlení a technická a veřejná vybavenost obce

Bydlení

Obyvatelé obce Rovensko vnímají život v obci velmi pozitivně. Z dotazníkového šetření vyplývá výrazná spokojenost občanů s bydlením v obci, strategickou polohou obce i blízkostí přírody.

S životem v obci je velmi spokojeno 24% procent obyvatel a dalších 56% uvádí, že je spíše spokojeno, tzn. v souhrnu je **až 80% obyvatel spokojeno**. Žádný z dotazovaných nevedl, že by byl spíše či velmi nespokojen.

Tabulka č.5: Dokončené byty v obci Rovensko v porovnání s ORP Zábřeh v letech (2009 – 2020)

	2009	2010	2011	2012	2013	2014	2015	2016	2017	2018	2019	2020
Zábřeh	52	111	44	71	56	49	29	57	61	72	74	56
Rovensko	3	5	2	2	3	1	5	1	-	1	-	9

V posledních deseti letech bylo v obci dokončeno 24 bytů. Celkový počet dokončených bytů – rodinných domů v obci od roku 2001 je pak dokonce celkem 97.

Tabulka č.6: Dokončené byty v obci Rovensko v letech 2001 - 2020

	Dokončené byty celkem 2001-20 (vč. nástaveb a příst., domů pro seniory aj.)	Dokončené byty v rodinných domech 2001-20	Dokončené byty v bytových domech 2001-20
Rovensko	53	44	0

Technická vybavenost

Tabulka č.7: Technická vybavenost - přehled

Pošta	0
PSČ	78901
Veřejný vodovod	ano
Kanalizace	ano
ČOV	ne
Plynofikace obce	ano
Skládka komunálních odpadů	ne
Sběrný dvůr nebezpečných a objemných odpadů	ne
Hasičský záchranný sbor	ne
Sbor dobrovolných hasičů obce	ano
Požární nádrž	ano
Požární hydrant	ano
Obvodní oddělení policie ČR	ne
Detašované pracoviště policie	ne
Městská, obecní policie	ne

Zdroj: www.risy.cz

V obci je vybudován vodovod a kanalizace. Obec je plynofikována.

Veřejná vybavenost

Tabulka č.8 : Veřejná vybavenost - přehled

Obecní úřad	1
Mateřská škola	1
Základní škola pouze 1 stupeň (1.-5.roč.)	1
Tělocvična	1
Kulturní zařízení	1
Veřejná knihovna vč. poboček	1
Galerie (vč.poboček a výstavních sání)	1
Sakrální stavba	1
Hřbitov	1
Víceúčelová tělocvična, sokolovna, sportovní hala	1
Hřiště	1
Dětské hřiště	1
Sportoviště	5
Prodejna potravin	1
Restaurace/ hospoda	2
Hasičská zbrojnice	1
Objekt sociálního bydlení (dle MPSV)	1
Most	9
Trafostanice	5
Vodojem	1
Místo sběru recyklovaného odpadu	6

Zdroj: www.risy.cz

Správa obce je zajišťována činností obecního úřadu.

V obci je mateřská škola a 1.stupeň základní školy.


K občanské vybavenosti patří orlovna, veřejná knihovna, hřiště a další sportoviště, V obci se nachází restaurace, prodejna potravin a také 1 objekt sociálního bydlení.

V obci působí aktivní spolky.

Většinu sociálních služeb zajišťuje Charita Zábřeh.

Dopravní infrastruktura – hlavní komunikace v obci

Od severu k jihu prochází obcí silnice II.třídy č. 369, která vede z Lipové-lázně do Zábřehu. Od východu na západ prochází obcí komunikace z Postřelmová, která je z obce Rovensko označena jako silnice II/369 a pokračuje směrem na Svěbohov a dále do Štítů přes Moravskou Třebovou až do Letovic.



Zdroj: fotogalerie obce

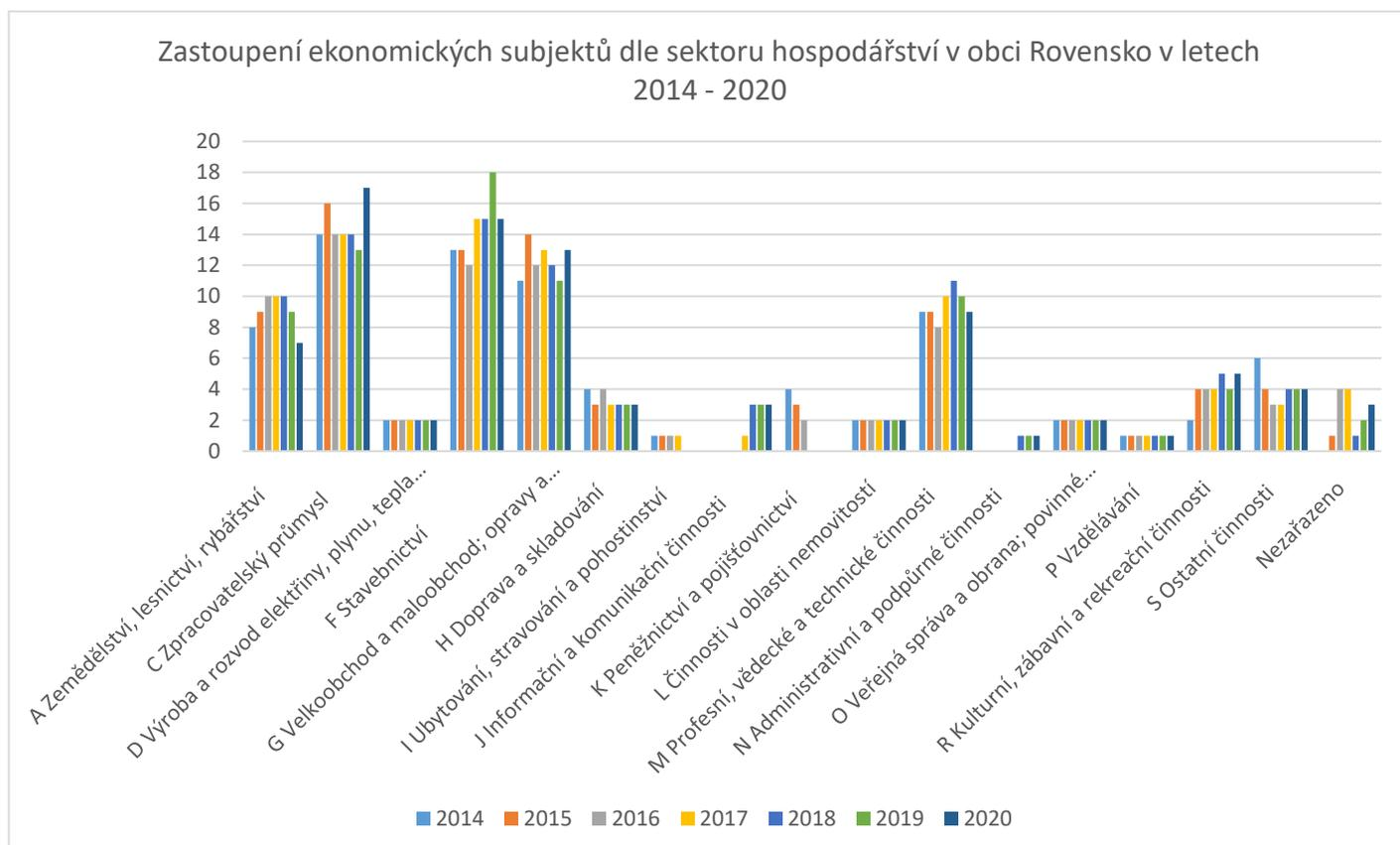


Zdroj: fotogalerie obce

1.4. Ekonomická činnost v obci

Dle evidovaných ekonomických subjektů obci můžeme sledovat vyšší zastoupení aktivních subjektů v oblasti stavebnictví, zpracovatelského průmyslu, obchodu a údržby motorových vozidel a dále také zemědělství a profesních, vědeckých a technických činností.

Graf č. 10: Zastoupení ekonomických subjektů dle sektoru hospodářství v obci v letech 2014-2020



Zdroj: ČSÚ

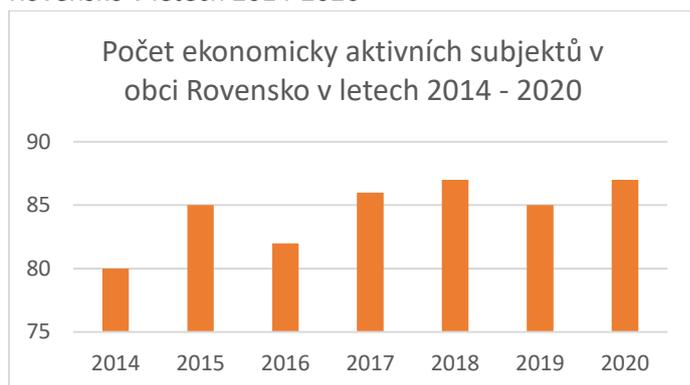
Z hlediska časové řády lze sledovat poměrně stabilní vývoj ve všech sektorech. V oblasti informačních a komunikačních činností vidíme, že v letech 2014 – 2016 nebyly evidovány žádné subjekty, v roce 2017 jeden subjekt a v následujícím roce přibily další 2 subjekty a tento počet dále stabilně pokračuje. Naopak v sektoru peněžnictví a pojišťovnictví byly v obci evidovány subjekty do roku 2016 a poté již tato kategorie nevykazuje žádný subjekt. V obci je také zajímavý poměrně vysoký počet v sektoru M – profesní, vědecké a technické činnosti.

Ekonomická aktivita obyvatel

V rámci sledování ekonomické aktivity jsou využita statistická data zahrnující ekonomicky aktivní subjekty.

V Rovensku bylo v letech 2014 – 2020 evidováno 80 - 87 ekonomických subjektů, počet aktivních ekonomických subjektů v letech velmi pozvolna narůstá. Růst je doprovázen také mírnými výkyvy, patrně v závislosti na ekonomické situaci v ČR.

Graf č. 11: Počet ekonomicky aktivních subjektů v obci Rovensko v letech 2014-2020



Zdroj: ČSÚ

Obrázek č. 5: Ekonomické subjekty v obci



Zdroj: zlatestranky.cz

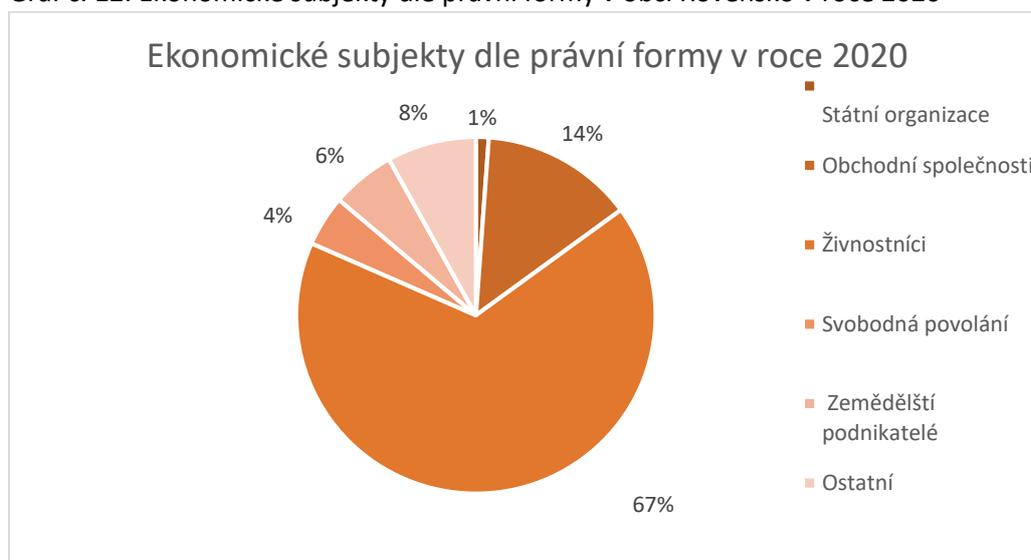
Tabulka č.9: Ekonomické subjekty dle právní formy v letech 2014 - 2020

Rok	Státní organizace	Obchodní společnosti	Živnostníci	Svobodná povolání	Zemědělství podnikatelé	Ostatní
2014	1	9	54	7	3	6
2015	1	9	57	6	5	7
2016	1	11	52	5	6	7
2017	1	10	58	4	6	7
2018	1	12	57	4	5	8
2019	1	12	56	4	5	7
2020	1	12	58	4	5	7

Zdroj: ČSÚ

V obci je zastoupena nejčastěji kategorie živnostníků, poměrně velkým počtem je zastoupena i kategorie obchodních společností. V roce 2020 tvoří živnostníci 67% a obchodní společnosti 14% zastoupení v rámci celkového počtu ekonomických subjektů.

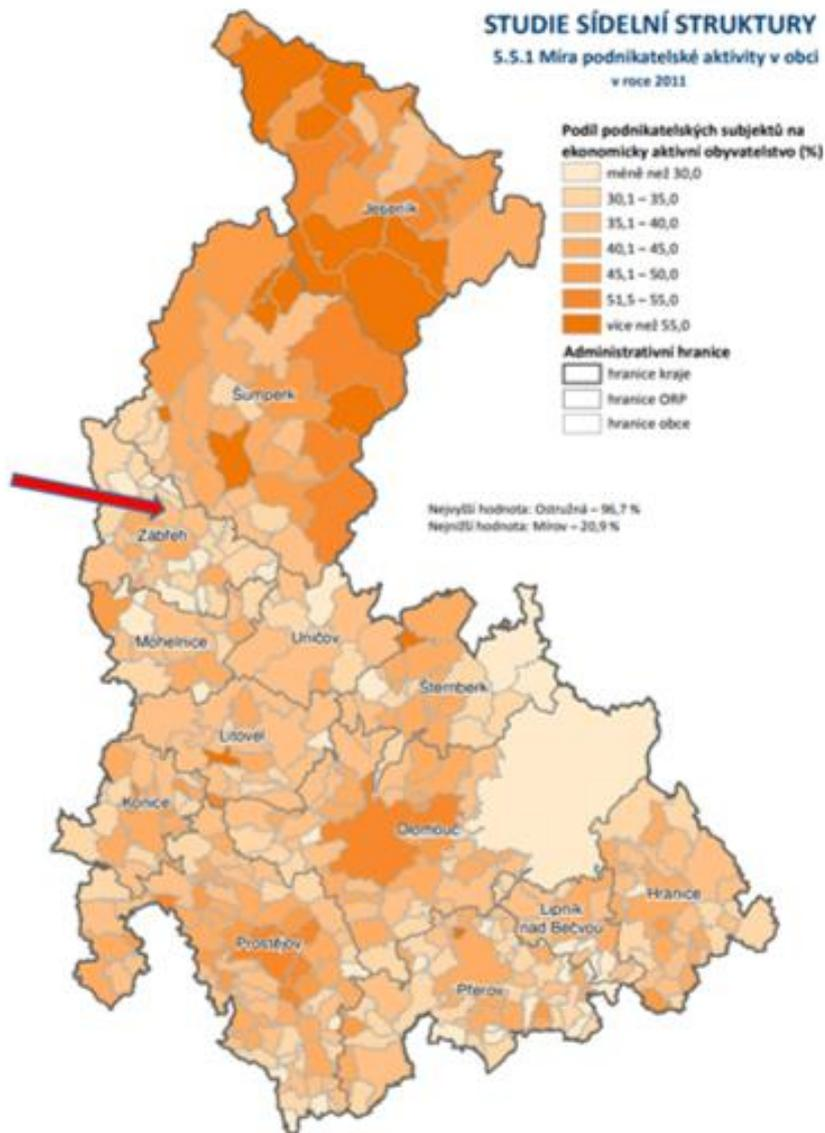
Graf č. 12: Ekonomické subjekty dle právní formy v obci Rovensko v roce 2020



Zdroj: ČSÚ

Míra podnikatelské aktivity

Obrázek č. 6: Míra podnikatelské aktivity v obci



Zdroj: Studie sídelní struktury Olomouckého kraje, mapová část.

Z hlediska podnikatelských aktivit je obec řazena do kategorie 35,1 – 40% ekonomických subjektů na ekonomicky aktivní obyvatelstvo.

Z dotazníkového šetření realizovaného v obci vyplývá, že obyvatelé obce vnímají podmínky pro podnikání v obci jako okrajové téma vzhledem ke strategické poloze obce. Se stávajícími podmínkami pro rozvoj podnikání jsou v podstatě spokojeni.

Nezaměstnanost

Tabulka č.10: Vývoj a struktura nezaměstnanosti v obci Rovensko v letech 2014 - 2020

Rovensko	Počet uchazečů - celkem	Počet uchazečů - OZP - celkem	Počet mladistvých uchazečů (do 18 let věku) - celkem	Počet uchazečů ve věku 50 let a více - celkem	Průměrný věk uchazečů - celkem	Počet uchazečů - absolventů - celkem	Počet uchazečů - evidence nad 12 měsíců - celkem	Podíl nezam. osob celkem	Podíl nezam. osob muži	Podíl nezam. osob ženy
2014	45	4	0	.	.	0	17	8,5	8,3	8,6
2015	31	6	1	12	41,4	1	7	5,8	4,5	7,2
2016	38	7	0	13	42,3	1	7	7,1	7,1	7,0
2017	24	4	0	13	47,6	0	4	4,53	4,89	4,17
2018	14	1	0	6	41,5	3	2	2,66	3,07	2,26
2019	8	1	0	3	43,5	1	1	1,53	1,88	1,17
2020	15	0	0	5	41,7	0	0	2,69	2,64	2,75

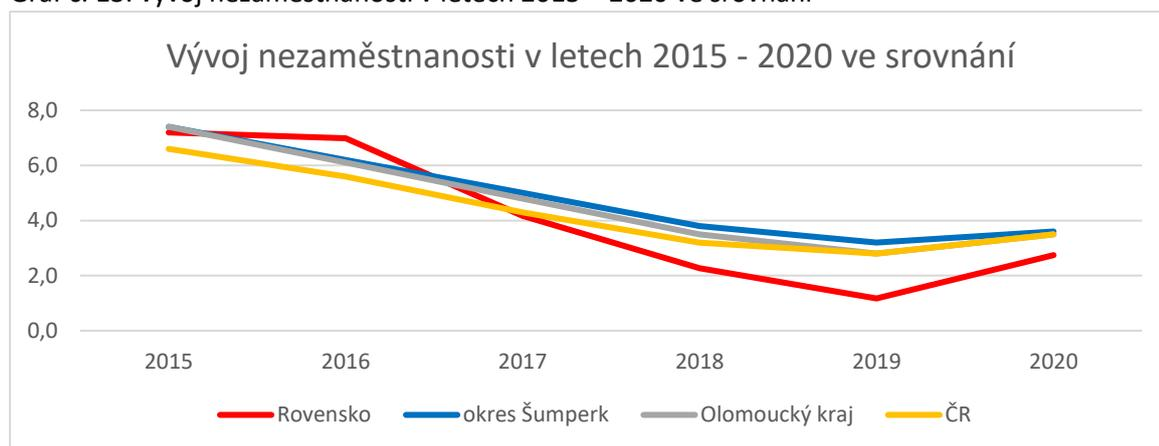
Zdroj:ČSÚ

Tabulka č.11: Vývoj procenta nezaměstnanosti v letech 2015 – 2020 ve srovnání

% nezaměstnanosti, roční průměr	2015	2016	2017	2018	2019	2020
Rovensko	7,2	7,0	4,2	2,3	1,2	2,7
okres Šumperk	7,4	6,2	5,0	3,8	3,2	3,6
Olomoucký kraj	7,4	6,1	4,8	3,5	2,8	3,5
ČR	6,6	5,6	4,3	3,2	2,8	3,5

Zdroj:ČSÚ

Graf č. 13: vývoj nezaměstnanosti v letech 2015 – 2020 ve srovnání



Zdroj:ČSÚ

Z dat o nezaměstnanosti v obci v tabulce i z grafu, který umožňuje srovnání nezaměstnanosti v obci Rovensko v porovnání s okresem Šumperk, Olomouckým krajem i Českou republikou vyplývá, že nezaměstnanost v obci je od roku 2017 výrazně podprůměrná. Od roku 2019 se však zvolna přibližuje průměrným hodnotám.

1.5. Krajina a životní prostředí

Druhy pozemků v katastru obce

Z celkové výměry pozemků obce je tvořeno 74% zemědělskou půdou, z čehož je celkem 63% orná půda. Lesní pozemky tvoří dalších 18%. Zastavěné a ostatní plochy v souhrnu tvoří pouze 2% z celkové rozlohy obce.

Tabulka č.11: Druhy pozemků dle výměry k 31.12.2020

Druhy pozemků (ha)	k 31.12.2020
Celková výměra	743,00
Zemědělská půda	549,2
Orná půda	470
Zahrada	21,6
Ovocný sad	1,7
Trvalý travní porost	55,9
Nezemědělská půda	193,7
Lesní pozemek	132,3
Vodní plocha	5,4
Zastavěná plocha a nádvoří	14
Ostatní plocha	42

Index ekologické stability

Index ekologické stability (KES) Rovenska je k datu 31.12.2020 v hodnotě **0,4**

KES – Koeficient ekologické stability je definován jako poměr ploch tzv. stabilních a nestabilních krajinnotvorných prvků.

Stabilní prvky	Nestabilní prvky
Lesní půda	Orná půda
Vodní plochy a toky	Antropogenizované plochy
Trvalý travní porost	Chmelnice
Pastviny	
Mokřady	
Sady	
Vinice	

Hodnoty koeficientu jsou interpretovány následovně :

KES <= 0,1 území s maximálním narušením přírodních struktur, základní ekologické funkce musí být trvale nahrazovány technologickými zásahy

0,1 < KES <= 0,3 území nadprůměrně využívané, se zřetelným narušením přírodních struktur, základní ekologické funkce musí být soustavně nahrazovány technickými zásahy

0,3 < KES <= 1,00 území intenzivně využívané zejména zemědělskou velkovýrobou, oslabení autoregulačních pochodů v ekosystémech způsobuje jejich značnou ekologickou labilitu a vyžaduje vysoké vklady dodatkové energie

1,00 < KES < 3,00 vcelku vyvážená krajina, v níž jsou technické objekty relativně v souladu s dochovanými přírodními strukturami, důsledkem je i nižší potřeba energo-materiálových vkladů

KES >= 3,00 přírodní a přírodě blízká krajina s výraznou převahou ekologicky stabilních struktur a nízkou intenzitou využívání krajiny člověkem.

Hodnota koeficientu popisuje katastr obce Rovensko jako intenzivně využívanou krajinu, zejména zemědělskou velkovýrobou. Dopad zemědělské činnosti na ekologickou stabilitu, je tedy velkou měrou závislý na míře šetrného zemědělského hospodaření v krajině.

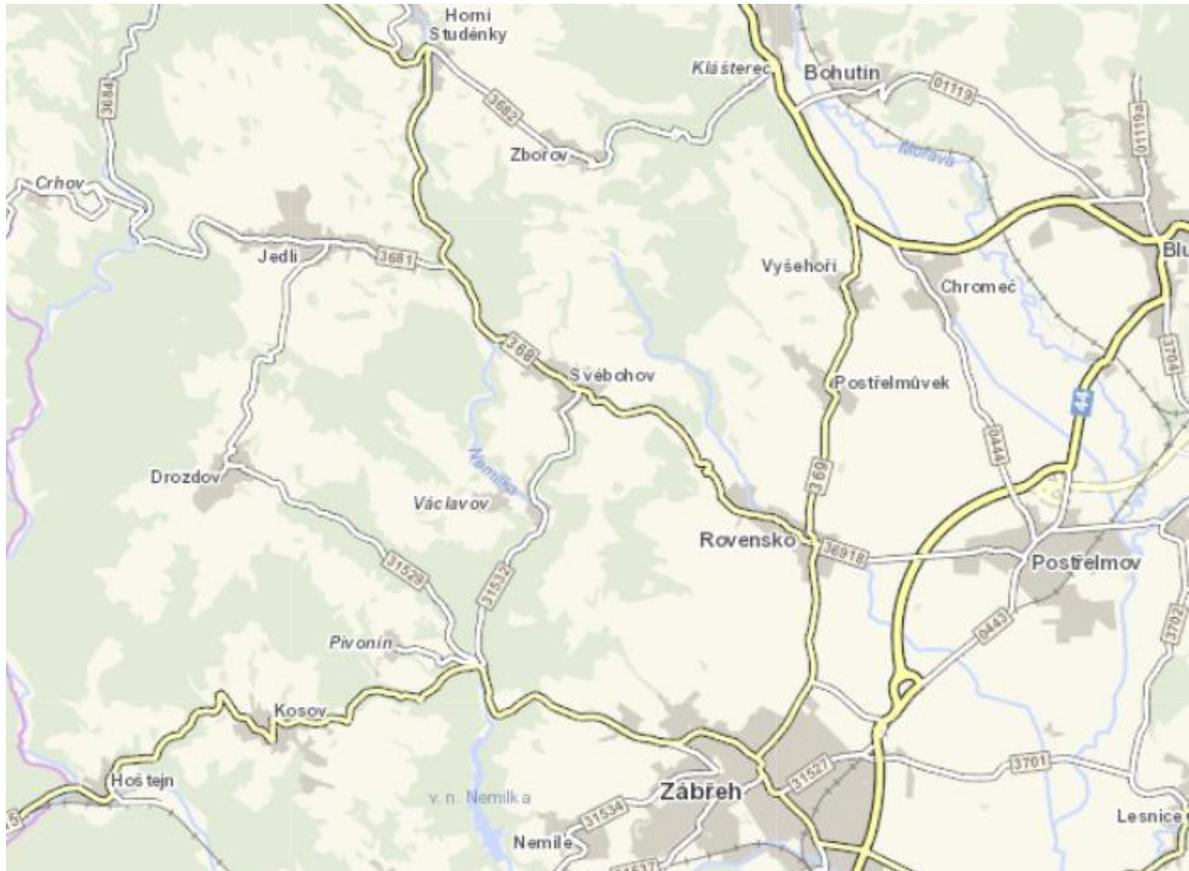
Hlavní devizou obce je krásná okolní krajina s množstvím drobných památek místního významu - kapličky a kříže).

Příroda je dostupná turistům i cykloturistům po značených stezkách, jedná se o nenáročné terény, vhodné především pro rodinnou turistiku.

1.6. Doprava

Od severu k jihu prochází obcí silnice II. třídy č. 369, která vede z Lipové-lázně do Zábřehu. Od východu na západ prochází obcí komunikace z Postřelmova (36918), která je z obce Rovensko označena jako silnice II/369 a pokračuje směrem na Svěbohov a dále do Štítů přes Moravskou Třebovou až do Letovic.

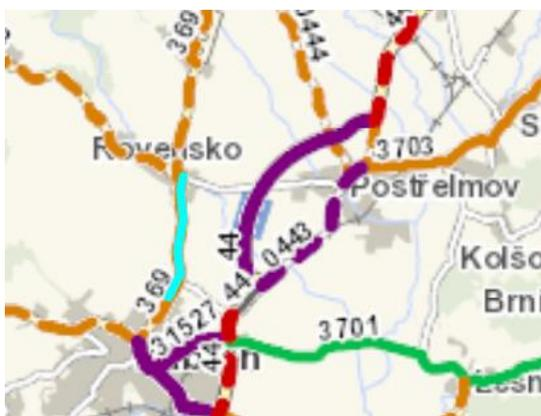
Obrázek č. 7: Dopravní komunikace procházející obcí Rovensko



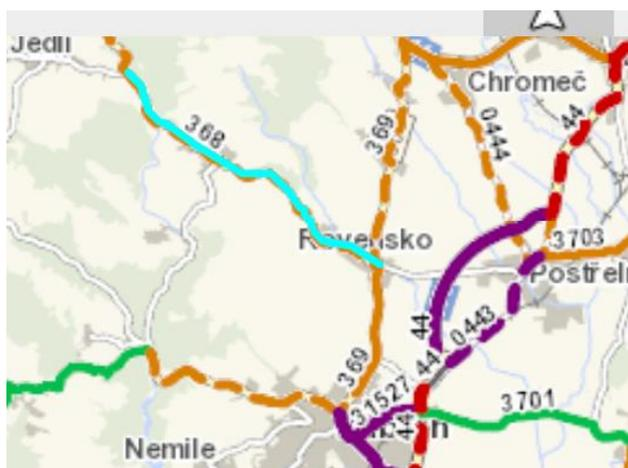
Zdroj: rsd.cz

Intenzita dopravy se v obci sleduje na třech místech. Data vychází ze sčítání dopravy v roce 2016. V době zpracování strategie byla data za sčítání v roce 2020 zveřejněna jen částečně, což neumožňovalo zobrazení situace v kontextu.

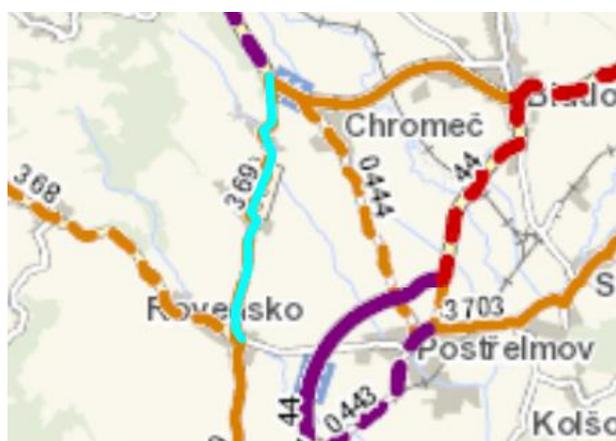
Obrázky č. 8 - 10: Úseky sčítání dopravy v obci Rovensko



sčítací úsek č. 7-1826	Celoroční průměr za pracovní den
Komunikace č.II/369	úsek ze Zábřeha do Rovenska
TV (těžká motorová vozidla celkem)	735
O (osobní a dodávková vozidla)	4 063
M (jednostopá motorová vozidla)	43
SV (součet všech vozidel)	4 841
Cyklistická doprava (cyklo/den)	188



sčítací úsek č. 7-3980	Celoroční průměr za pracovní den
Komunikace č.II/368	úsek z Rovenska výjezd směr na Svěbohov
TV (těžká motorová vozidla celkem)	359
O (osobní a dodávková vozidla)	2 184
M (jednostopá motorová vozidla)	15
SV (součet všech vozidel)	2 558
Cyklistická doprava (cyklo/den)	63



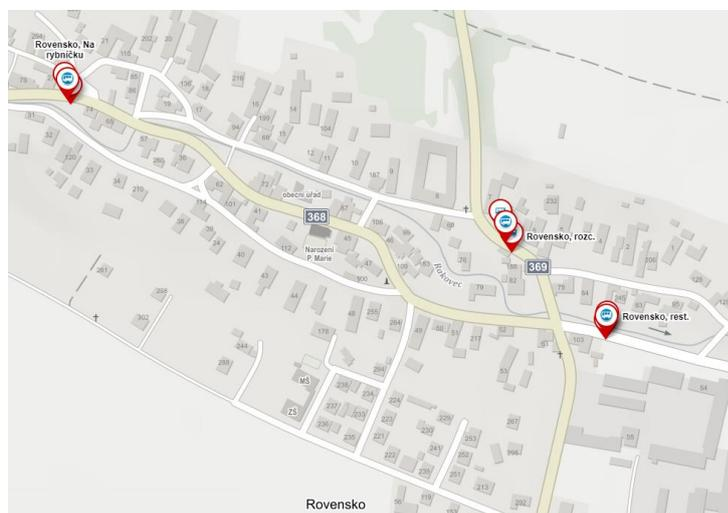
sčítací úsek č. 7-1820	Celoroční průměr za pracovní den
Komunikace č.II/369	úsek z Rovenska na Postřelůvek
TV (těžká motorová vozidla celkem)	363
O (osobní a dodávková vozidla)	1 234
M (jednostopá motorová vozidla)	20
SV (součet všech vozidel)	1 617
Cyklistická doprava (cyklo/den)	91

Zdroj: rsd.cz/scitani2016

Nejfrekventovanějším úsekem je příjezdová komunikace ze Zábřeha do obce Rovensko, kde je v pracovních dnech průměrná intenzita dopravy cca 4 800 aut. Přičemž cca 4 000 dopravních prostředků tvoří osobní a dodávková vozidla.

Průměrný pohyb cyklistů za den byl spočítán na 188 osob.

Autobusová doprava



Obrázek č.11: Umístění zastávek autobusové dopravy v obci

Zdroj: mapy.cz

Obec Rovensko je velmi dobře dostupná regionálními linkami autobusové dopravy

V obci jsou 3 autobusové zastávky:

Rovensko, rozcestí

Rovensko, Na rybníčku

Rovensko, restaurace

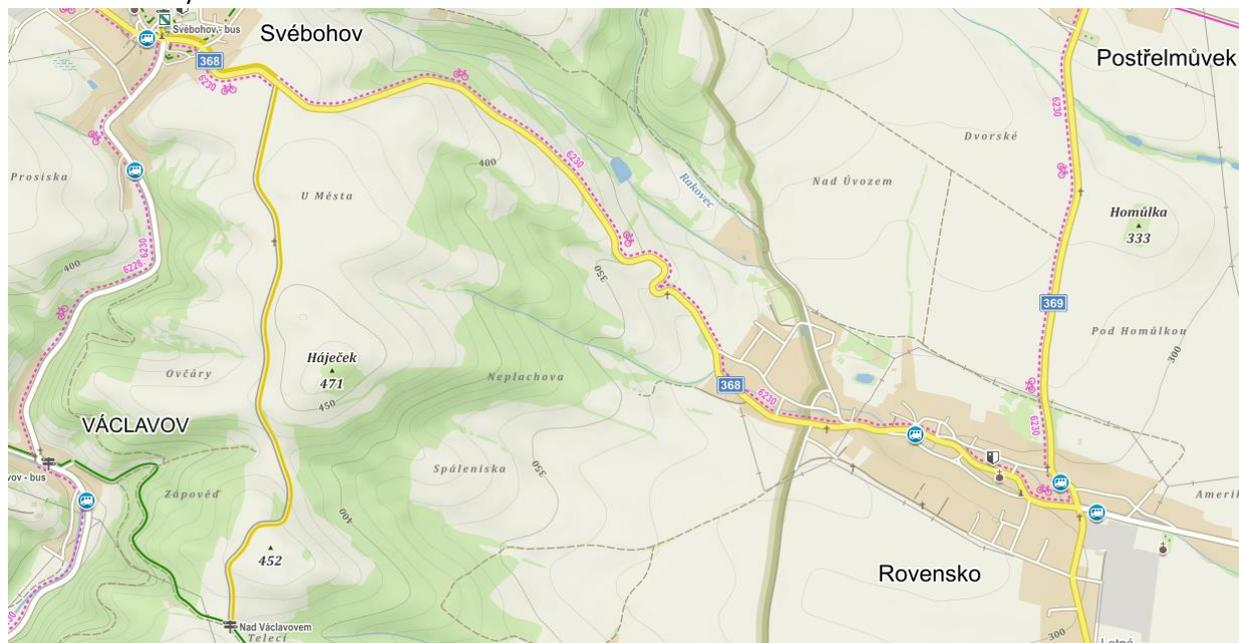
Autobusovou dopravu v obci zajišťuje 5 linek (s variantami pro pracovní dny a dny pracovního volna)

- 1) Linka 930279 Šumperk – Postřelmov – Zábřeh – **Rovensko** - Svébohov – Jedlí – Štítý – Cotkytle
- 2) Linka 930/931/932 207 Šumperk – Bludov – Chromeč – Postřelmůvek - **Rovensko** - Zábřeh
- 3) Linka 932286 Horní Studénky – Olšany – Postřelmůvek – **Rovensko** – Zábřeh
- 4) Linka 932273 Zábřeh – **Rovensko** – Chromeč – Písařov – Štítý – Červená Voda – Králíky
- 5) Linka 932283 Písařov – Olšany – Chromeč – Postřelmůvek – **Rovensko** - Zábřeh

Cyklodoprava

Obcí Rovensko prochází cyklotrasa 6230 v délce 18,1 km začínající na Drozdovské Pile, pokračující ve směru Pivonín – Svébohov – Rovensko – Chromeč. Svou obtížností se jedná o trasu středně obtížnou.

Obrázek č.12: Cyklotrasa č. 6230



Zdroj: mapy.cz

1.7. Správa obce

Obec Rovensko vznikla jako územní samosprávný celek v souladu s § 1 a § 2 zákona č. 367/1990 Sb., o obcích, v platném znění ke dni 23. 11. 1990. Dle § 1 a § 2 zákona č. 128/2000 Sb., o obcích (obecní zřízení), ve znění pozdějších předpisů, Obec Rovensko je základním územním samosprávným společenstvím občanů, tvoří územní celek, který je vymezen hranicí území obce.

Nejvyšším orgánem v oblasti samostatného působení je Zastupitelstvo obce Rovensko, které je tvořeno devíti členy. Členové zastupitelstva jsou voleni v komunálních volbách na čtyřleté období. Zastupitelstvo zřizuje tři výbory: finanční výbor, kontrolní výbor a kulturní a sociální výbor zastupitelstva obce.

Funkci starosty v současné době vykonává Josef Šincl, místostarostou je Petr Wagner

Organizace zřízené obcí

- ZŠ a MŠ Rovensko
- Knihovna Rovensko

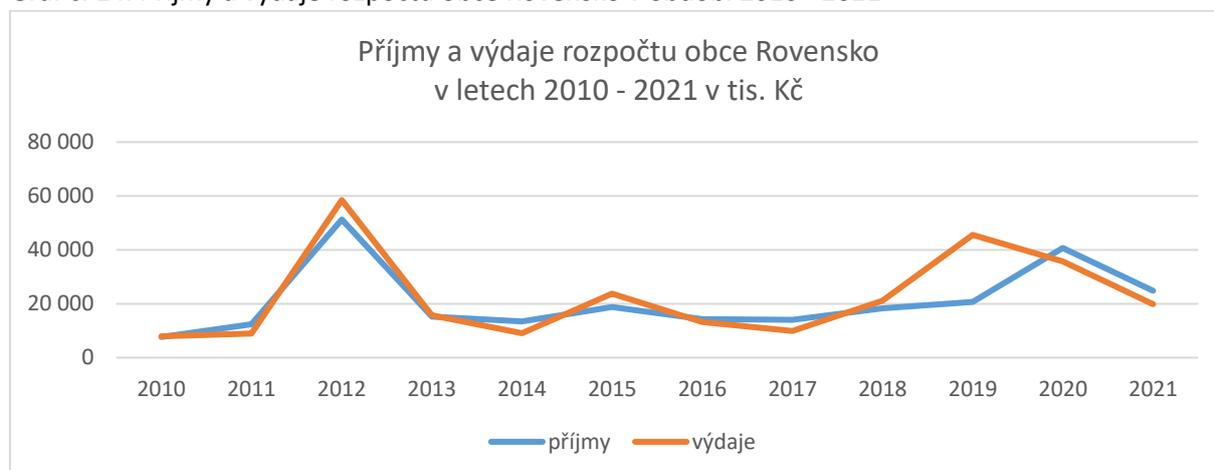
Rozpočet obce

Rozpočet obce Rovensko se ve sledovaném období 2010 – 2021 pohyboval ve velmi širokém rozmezí 7,5 – 45,5 milionů korun.

Vývoj rozpočtu v letech odráží realizaci velkých investičních akcí v jednotlivých obdobích. Výrazné výkyvy můžeme sledovat v letech 2012 – 2013, kdy byl realizován projekt budování kanalizace, následovaly úpravy komunikací v roce 2015 a výrazné investice pak probíhaly v letech 2019 až 2020 v souvislosti s modernizací základní školy, energetickými úsporami a přístavbou ZŠ a nástavbou tělocvičny.

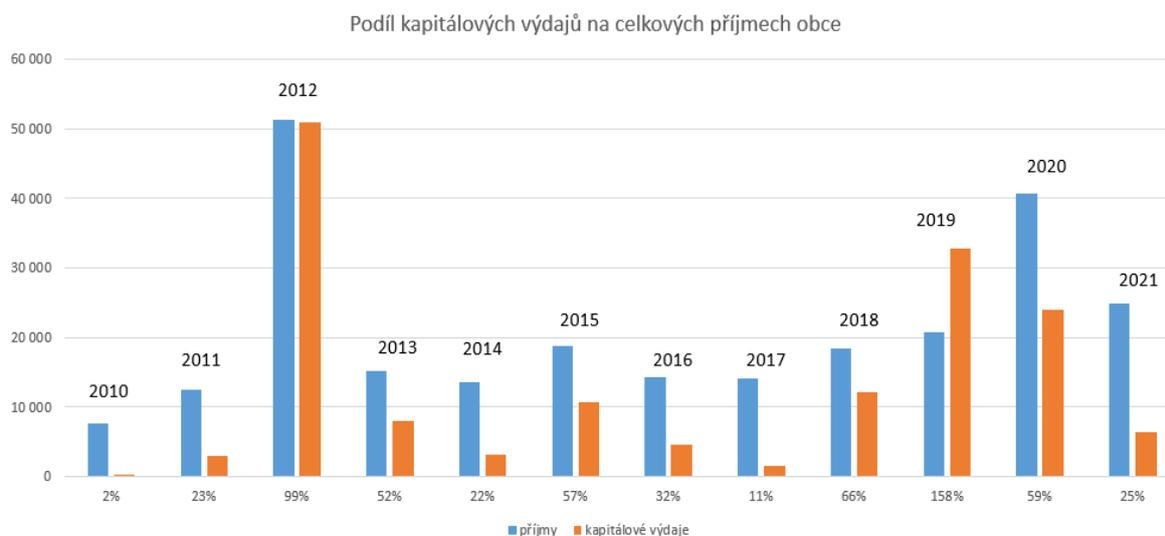
Na vývoji příjmů rozpočtu se odrážejí změny v tzv. rozpočtovém určení daní, které se od roku 2014 a výrazněji pak od roku 2017, pozitivně odrážejí v příjmové stránce rozpočtu. Nicméně podstatným faktorem nárůstů příjmů obce jsou využití dotační příležitosti a investice do rozvoje a modernizace obce.

Graf č. 14: Příjmy a výdaje rozpočtu obce Rovensko v období 2010 - 2021



Zdroj: www.rozpocetobce.cz; vlastní zpracování

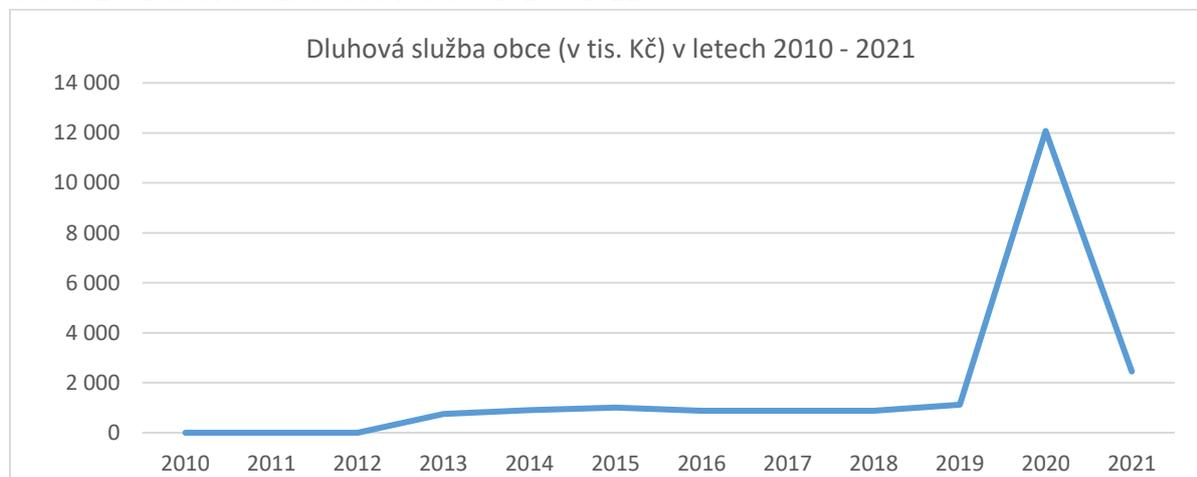
Graf č. 15: Podíl kapitálových výdajů na celkových příjmech obce v letech 2010 – 2021



Zdroj: www.rozpočetobce.cz; vlastní zpracování

V tabulce podílu kapitálových výdajů na celkových příjmech obce můžeme sledovat, jaké procento výdajů bylo věnováno na modernizace a rozvojové projekty obce v jednotlivých letech. V roce 2012 dosahoval podíl až 99% a v roce 2019 dokonce překročilo procento kapitálových výdajů příjmy obce. Tzn., v těchto letech musela obec řešit nedostatek příjmů rozpočtu půjčkami. Od roku 2012 tedy můžeme sledovat ukazatel dluhové služby obce, což je ukazatel, který sleduje přijaté půjčky, hrazené splátky jistin, hrazené úroky.

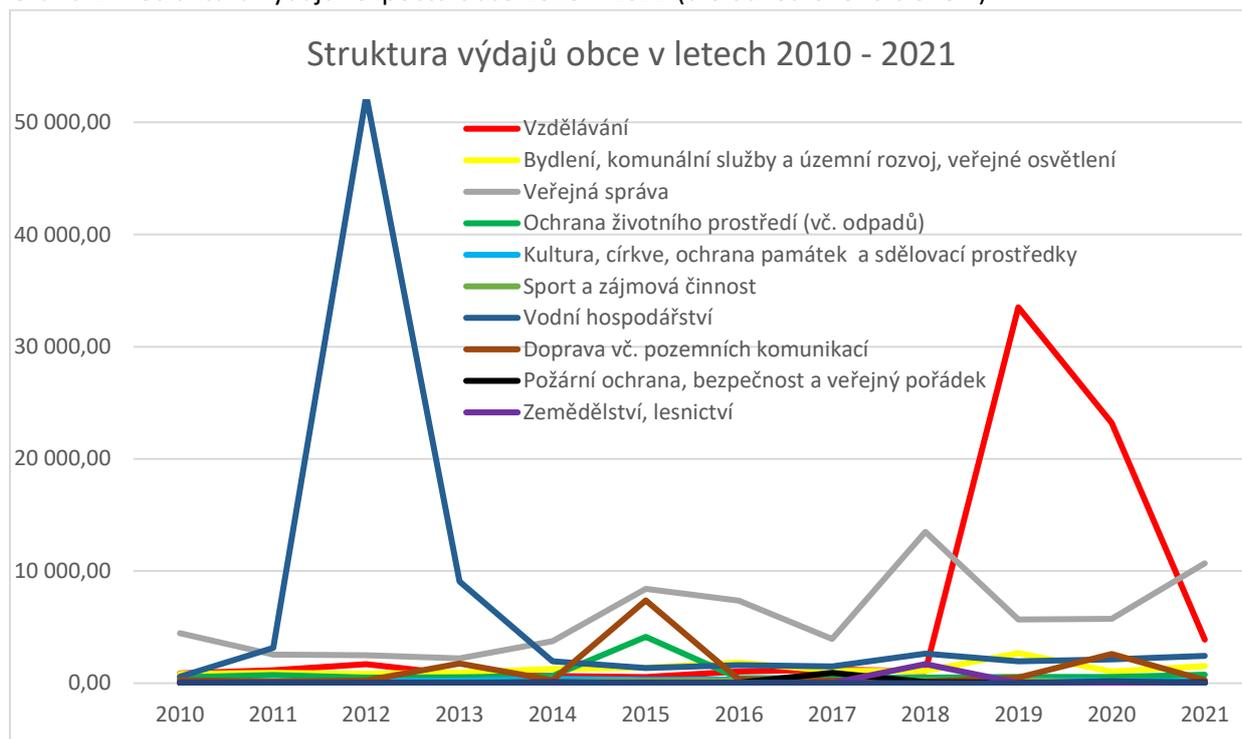
Graf č. 16: Dluhová služba obce v letech 2010 – 2021



Zdroj: www.rozpočetobce.cz; vlastní zpracování

Ukazatel dluhové služby se odvíjí od výrazných investic v jednotlivých letech.

Graf č. 17: Struktura výdajů rozpočtu obce 2010 – 2021 (dle odvětvového členění)



Zdroj: www.rozpočetobce.cz; vlastní zpracování

Dle odvětvového členění výdajů můžeme sledovat podíl jednotlivých složek výdajové stránky rozpočtu. Výrazné výdaje obce jsou v období 2011 - 2013 v oblasti vodního hospodářství, kam patří i projekt budování splaškové kanalizace. V roce 2015 můžeme sledovat výraznější investice v oblasti ochrany životního prostředí – péče o vzhled obce a v oblasti oprav/budování pozemních komunikací v návaznosti na vybudování kanalizace.

V rámci požární ochrany obec investovala v roce 2017 a v oblasti zemědělství a lesnictví v roce 2018. Od roku 2019 můžeme sledovat velké investice do oblasti vzdělávání, které pokračovaly také v roce 2020. Další investice v roce 2019 směřovaly do oblasti bydlení a komunálních služeb. V roce 2020 se pak opět objevují investice v oblasti pozemních komunikací.

Realizované projekty v obci v letech 2016 - 2021

2019	Stavební úpravy objektu č.p. 178 v Rovensku pro účely sociálního bydlení
2019 – 2022	Energetické úspory v budově školy
2019 – 2021	Přístavba ZŠ Rovensko
	Přístavba ZŠ Rovensko – nástavba tělocvičny
2020	Pořízení, technické zhodnocení a oprava požární techniky a nákup věcného vybavení jednotky sboru dobrovolných hasičů Rovensko
2020	Oprava komunikace u ZŠ a MŠ Rovensko

Členství obce v organizacích

Obec je členem

- Svazku obcí Mikroregionu Zábřežsko – starosta obce je místopředseda Rady MiZ
- MAS Horní Pomoraví o.p.s.
- Svaz měst a obcí České Republiky

1.8. Komunitní život v obci

Spokojenost obyvatel s životem v obci je velmi úzce spjata s komunitním životem, tedy činností neziskových organizací, které v obci působí, možnostech občanů být aktivní ať již v oblasti sportu, kultury či volnočasových aktivit obecně.

Na komunitním životě v obci se podílí především:

- FC Rovensko
- Sbor dobrovolných hasičů Rovensko
- Kroužek mladých hasičů
- Junák Rovensko - skautské středisko Rovensko
- Judo Rovensko
- Orel Rovensko
- Sokol Rovensko
- Rovenští včelařici – sosáčci
- Spolek přátel rovenských vod
- Myslivecké sdružení
- a důležitou roli v rozvoji komunitního života hraje také Základní a mateřská škola Rovensko

Mezi tradičně pořádané akce patří:

Pravidelné akce v průběhu roku dle tradic či významných výročí typu: hody, plesy, dětské dny, společné vycházky, zájezdy pro seniory, vítání občánků, Vánoční zpívání, turnaj v Člověče nezlob se, Silvestrovský výstup, Čarodějnice, hodová fotbalová utkání

1.9. Místní identita

Místně významné památky

V katastru obce jsou evidovány tyto místně významné památky:

- Kaple Narození Panny Marie z roku 1856 (8)
- Trojboká pilířová boží muka u silnice do Postřelmůvku z první pol. 19.století
- dvě zemědělské usedlosti (čp. 7 a 44) – lidové stavby z pol. 19. století



Osobnosti/ rodáci

- Antonín Hrubý – učitel, místní rodák, který vyučoval v Rovensku na poč. 19. století původně v obecní kovárně (č.p. 87)
- Miroslav Diviš – nar. 12.6.1917 v Rovensku, zem. 18.8. 1986 Wolverhampton – Velká Británie. Četař aspirant u 72.lehké bombardovací letky LP6 R.A.F.

2. Analýzy prostředí obce

2.1 Audit zdrojů

Jaké klíčové zdroje jsou pro rozvoj obce Rovensko k dispozici?

Poloha obce	Lidé - obyvatelé	Komunitní život	Služby	Infrastruktura
Strategická poloha obce poblíž města	Soudržnost - generační soudržnost - soudržnost obyvatel obce	Existence velkého množství zájmových spolků v obci	Vzdělávání Kvalitní MŠ a ZŠ (1.stupeň)	Technická infrastruktura v obci - kanalizace - plynofikace - vodovod - veřejné osvětlení
Příroda v bezprostřední blízkosti obce Lesy, louky, pole	Aktivní občané - společensky, kulturně, sportovně - ekonomicky na pracovním trhu - ve veřejném životě	Spolky zaměřené na práci s mládeží (junák, judo, hasiči, OREL, FC..)	Zdravotní péče - dostupná zdravotní péče	
Velikost obce	Pozitivní myšlení a vzájemná komunikace	Spolky zaměřené na sportovní aktivity		
Potenciál územního rozvoje	Vysoký podíl dětí a mládeže (0+15 let) v populaci obce			

2.2 Analýza potřeb

potřeba	nositel potřeby	bližší specifikace potřeby
Nový stavební obvod "Amerika"	Obec Rovensko	Studie
Nový stavební obvod "Nad hřištěm"	Obec Rovensko	Studie. Sloučené územní a stavební povolení 2022
Cyklostezka Rovensko - Zábřeh	Obec Rovensko	Stavební povolení z 1/2021Nutná součinnost města Zábřeh.
Cyklostezka Rovensko - Postřelmov	Obec Rovensko	
Chodníky v obci Rovensko	Obec Rovensko	Studie, územní a stavební povolení předpoklad 2022
Rekonstrukce kaple Narození Panny Marie	Obec Rovensko	2021 - 2025
Revitalizace prostoru staré Základní školy	Obec Rovensko	Demolice staré budovy, vybudování parkovací plochy a zeleně
Rekonstrukce místních komunikací (etapa 1-4)	Obec Rovensko	1. etapa: 3c-4c-5c-6c-7c (Térovna-Janhuba-orlovna) 2. etapa: 8c-9c (Wagner-Gintherová) 3. etapa: 1c-2c-14c-23c-24c-25c-26c 4.etapa: 10c-13c-12c (Tomášek-Krátký-Komárek-Wagnarová)
Nový vodojem s napojením na vrt vody a s čističkou pitné vody	Obec Rovensko	
Zařízení pro energetickou nezávislost/ soběstačnost obce – fotovoltaika na obecní objekty (ZŠ, budova ObÚ)	Obec Rovensko	
Rekonstrukce fotbalového hřiště a zázemí	Obec Rovensko	
Zvýšení kapacity MŠ	Obec Rovensko	přístavba, nová výstavba
Chybí hřiště pro děti 2-6 let	Obec Rovensko	
Víceúčelové/Multifunkční sportovní hřiště	Obec Rovensko	
Workoutové hřiště	Obec Rovensko	
Pump truck hřiště	Obec Rovensko	
Malometrážní bydlení	Obec Rovensko	
Nová hasičská zbrojnice	Obec Rovensko, JSDH	
Hasičská dráha a zázemí pro hasičský sport	JSDH, Obec Rovensko	
Zázemí pro skauty (nástavba budovy) – společné prostory pro Judo (permanentní umístění žíněnek)	Junák, Obec Rovensko, Judo	
Rekonstrukce vodní plochy	Obec Rovensko	Přehrada - odbahnění a oprava hráze s bezp. přepadem
Vodní centrum u horního a dolního rybníka	Obec Rovensko	
Naučná stezka na Háječek	Obec Rovensko	

2.3 Analýza příležitostí

Analýza příležitostí popisuje příležitosti, které by měla obec využít ve vztahu ke svému rozvoji a spokojenému životu svých obyvatel z pohledu jejich významu pro rozvoj obce, komunity... a z pohledu možnosti uskutečnit tyto příležitosti. Pomocí tabulky uvedené níže je možné rozřídít příležitosti na realizovatelné a nerealizovatelné nebo dlouhodobé vize a krátkodobé cíle...

Příležitosti	Váha	Připravenost obce	Vážené skóre	Pořadí	Poznámka
Rozvoj obce					
Nový stavební obvod "Amerika"	5	4	20	2	zpracovaná studie, nutné realizovat na etapy
Nový stavební obvod "Nad hřištěm"	5	5	25	1	redukce počtu stavebních míst
Cyklostezka Rovensko - Zábřeh	4	4	16	3	SP od 1/2021 - nutná návaznost na Město Zábřeh
Cyklostezka Rovensko - Postřelmov	4	2	8	5	
Chodníky v obci Rovensko	4	4	16	3	zpracování PD
Rekonstrukce kaple Narození Panny Marie	3	4	12	4	probíhají přípravné práce
Revitalizace prostoru staré Základní školy	4	5	20	2	přidělena dotace na demolici
Rekonstrukce místních komunikací (etapa 1-4)	4	3	12	4	probíhá zpracování PD
Veřejné osvětlení	4	3	12	4	existuje pasport, předpoklad žádosti o dotaci 2022
Malometrážní bydlení	4	2	8	5	možnost začlenit pod Stavební obvod "Amerika"
Spolkový/ komunitní život v obci					
Rekonstrukce fotbalového hřiště a zázemí	3	3	9	2	
Zázemí pro skauty	3	2	6	4	možnost sdílení objektu (nástavba objektu FC)
Zázemí pro judisty	3	2	6	4	stabilní umístění žíněnek
Zvýšení kapacity MŠ	5	2	10	1	navýšení stávající kapacity z 35 na 50-55 dětí
Chybí hřiště pro děti 2-6 let	4	2	8	3	
Víceúčelové/Multifunkční sportovní hřiště	4	2	8	3	
Workoutové hřiště	3	1	3	5	
Pump truck hřiště	3	1	3	5	
Nová hasičská zbrojnice	3	2	6	4	
Hasičská dráha a zázemí pro hasičský sport	3	1	3	5	

Životní prostředí/ energetika					
Nový vodojem s napojením na vrt vody a s čističkou pitné vody	5	2	10	2	zajištění pitné vody pro obec
Rekonstrukce vodní plochy	3	2	6	3	
Vodní centrum u horního a dolního rybníka	3	1	3	4	
Fotovoltaika na obecní budovy – využití vlastních energetických zdrojů	5	3	15	1	
Naučná stezka na Háječek	3	1	3	4	

Váha: Přiznaná důležitost ke každému faktoru od 1 do 5, založená na pravděpodobném vlivu daného faktoru na rozvoj obce (komunity) jako celku.

1....málo důležité

5....maximálně důležité

Připravenost města: Výsledky zkoumání rozvojového potenciálu obce. Každé hodnocení je soudem o tom, jak úspěšně se obec vypořádala s jednotlivými faktory. Použitá škála: 5-vynikající, 4-nadprůměrný, 3-průměrný, 2-podprůměrný, 1-chabý

Vážené skóre: Násobek váhy každého faktoru (sloupec 2) a jeho připravenost (sloupec 3) pro obec.

Zdroj: fotogalerie obce



2.4 Analýza rizik

	název rizika	hodnocení rizika			název opatření ke snížení významnosti rizika	vlastník rizika
		P	D	V=P*D		
finanční rizika						
1	nedostatek zdrojů z rozpočtu obce na realizaci plánovaných investic	4	4	16	- vytvoření akčního plánu a jeho pravidelné vyhodnocování a aktualizace, projektová připravenost	Obec Rovensko
2	nezískání dotací na připravované akce	4	5	20	- aktivní přístup k dotačním zdrojům, příprava reálných investic z pohledu dotačního financování	Obec Rovensko/ organizace / podnikatelé
3	hospodářská krize	5	4	20	- odpovědné hospodaření obce s rozpočtem, stanovení priorit pro realizaci projektů a snaha o získávání dotačních zdrojů	Obec Rovensko
organizační rizika						
4	nízký zájem obyvatel / podnikatelů / zastupitelů na společné dohodě o rozvoji obce	2	5	10	- informovanost, osvěta, společné prezentační akce - přenos know-how, semináře, komunitní projednávání záměrů, účast na jednáních zastupitelstva, apod.	Obec Rovensko/ organizace / podnikatelé
5	nedostatek aktivních občanů/ neochota občanů spolupodílet se na aktivitách v obci	2	5	10	- další rozvoj komunitního života v obci - šíření informací o provedených aktivitách občanů a šíření motivace pro ostatní (i jen třeba poděkováním)	Obec Rovensko/ občané obce
6	závislost realizace rozvoje na aktuálním složení zastupitelstva obce a jeho schopnosti se dohodnout	3	4	12	- strategické plánování rozvoje obce, vytvoření "živého" rozvojového dokumentu s širokou podporou veřejnosti - společné vzdělávání zastupitelů v oblasti řízení obce	Obec Rovensko/ občané obce
právní rizika						
7	neschválení dokumentu zastupitelstvem obce	3	3	9	- informovanost zastupitelů, zapojení zastupitelů do příprav dokumentu	Obec Rovensko
8	majetkoprávní vztahy	4	5	20	- odkoupení strategických pozemků obcí - realizace majetkoprávních smluv na strategické pozemky	Obec Rovensko
věcná rizika						
9	vyšší moc	3	4	12	- epidemie, konflikty, přírodní jevy	Obec Rovensko/ občané obce

Komentář k tabulce: Hodnocení **významnosti rizik** je založeno na hodnocení očekávané **pravděpodobnosti (P)** výskytu jednotlivých rizik a jejich **dopadu (D)** (materiálního i nemateriálního) na dosažení cílů strategie.

Pravděpodobnost i dopad - hodnota 1 představuje velmi malý dopad (resp. velmi malou pravděpodobnost) a hodnota 5 velmi velký dopad (resp. velmi vysokou pravděpodobnost).

Významnost rizika pak bude součinem pravděpodobnosti a dopadu. Hodnota významnosti se bude pohybovat mezi 1 a 25. Vlastníci jednotlivých rizik (tj. osoby odpovědné za řízení a monitorování daného rizika – tj. průběžné přehodnocování významnosti rizik a identifikaci reálného výskytu dané rizikové události).

2.5 SWOT analýza

SWOT analýza je metoda, která umožňuje nalézt silné a slabé stránky, příležitosti a hrozby spojené s rozvojovým záměrem obce. Prostřednictvím tohoto hodnocení je možné nalézt problémy či nové možnosti rozvoje území. Je to základní nástroj strategického (dlouhodobého) plánování.

	pomocné pro dosažení cíle	bránící dosažení cíle
Interní analýza	S (Strengths) Silné stránky	W (Weaknesses) Slabé stránky
	Poloha a veřejná infrastruktura obce/ rozvoj obce	
	- výhodná poloha obce v blízkosti měst Zábřeh, Šumperk	- (ne)bezpečnost na poz. komunikacích - chybí přechody
	- obec vlastní pozemky pro další bytovou výstavbu	- chybí komunikace (zadní) ZŠ - Orlovna
	- zkušené vedení obce (starosta, zastupitelstvo), zkušenosti s dotacemi na rozvoj obce	- havarijný stav kaple
		- špatný stav staré školy v centru obce
	- blízkost přírody	- chybí prostory pro uskladnění vybavení obce
	- obec je napojena na síť základní infrastruktury	- málo parkovacích míst
		- chybí prostory pro bydlení pro potřebné (seniory, mladé rodiny, soc.slabé, uprchlíky)
	Obyvatelé, spolkový život	
	- velké množství aktivních spolků v obci	- chybí hřiště u ZŠ pro mladší věkovou skupinu
	- množství spolků pracujících s mládeží	- problémové projevy chování obyvatel soc.bytů (závislosti, apod.)
	- sounáležitost v obci	
	- poměrně vysoký podíl dětí a mládeže na obyvatelích obce	
	- aktivní občané	
	Životní prostředí a energetika	
- efektivní systém sběru odpadů	- chybí vlastní zdroj vody	
	- špatná údržba potoka (Lesy ČR)	

		- chybí sběrný dvůr
	Služby	
	- kvalitní vzdělávání v obci (MŠ, ZŠ - 1. stupeň)	- slabý signál - telefonní služby
	- pokrytí sociálních služeb Charitou Zábřeh	
	- obchod v obci	
Externí analýza	O (Opportunities) Příležitosti	T (Threats) Hrozby
	Poloha a veřejná infrastruktura obce/ rozvoj obce	
	- cyklostezka Rovensko - Zábřeh	- zvyšování nároků na infrastrukturu obce spojené s výrazným nárůstem obyvatel obce (při obsazení stavebních parcel) - např. kapacity MŠ, ZŠ
	- cyklostezka Rovensko - Postřelmov	
	- nová hasičská zbrojnice	
	- nová stavební místa	
	- multifunkční hřiště	
	- výkup strategických pozemků pro rozvoj obce	
	- rekonstrukce polních/ lesních cest	
	- modernizace veřejného osvětlení	
	Obyvatelé, spolkový život	
	- komunitní centrum (kulturní, sportovní zázemí)	- růst nezaměstnanosti/ hospodářská krize
	- budování a rozvoj zázemí pro činnost spolků a) prostory pro judo - permanentní umístění žíněnek b) nové kabiny na fotbalovém hřišti c) nová skautská klubovna	- při rasantním nárůstu počtu obyvatel dochází k nárůstu problémových situací (další požadavky na infrastrukturu obce)
	- růst nabídky pracovních příležitostí	- zvyšování chudoby obyvatel a s tím spojený nárůst socio-patologických jevů
	Životní prostředí a energetika	
	- napojení na vrt pitné vody	- růst cen energií/ snižování dostupnosti energií
	- vlastní čistírna odpadních vod	
	- vybudování systému využívání obnovitelných zdrojů na obecních objektech	- nárůst tranzitní dopravy v obci
	- bioplynová stanice	
	- obnovení rybníka	
	- opatření pro záchyt vody (dešťovka, tůňky)	
	- zeleň v obci / výsadba aleje	
	Služby	
- domov pro seniory	- v případě výrazného nárůstu počtu obyvatel (nutnost rozšiřování kapacit služeb - MŠ, ZŠ,...	
- zubař v obci		
- nový hostinec jako místo k setkávání		

3. Strategická vize obce do roku 2037

Rovensko je dynamicky se rozvíjející obcí, kde žijí spokojení občané. Důležitou hodnotou pro občany je mezigenerační sounáležitost, péče o blízké a potřebné.

V obci je pestrý komunitní život, občané jsou motivováni zapojovat se do spolkových aktivit a udržují a rozvíjí místní tradice.

V obci je dostatečné kapacita péče o děti a je zde poskytováno kvalitní vzdělávání.

Obec ve spolupráci s občany chrání přírodní zdroje, odpovědně je využívá, pečuje o krajinný ráz a čistotu životního prostředí. Obec postupně přechází k energetické soběstačnosti.

Rovensko udržuje a buduje síť cyklostezek, pečuje o polní, lesní cesty a aleje a v rámci obce má dobudovanou bezpečnou infrastrukturu pro pěší.



4. Rozvojové priority

Priorita 1: Rozvoj obce a péče o obec

Cíle priority:

Rozvíjet možnosti bydlení v obci v návaznosti na infrastrukturu obce, a to jak bydlení pro mladé rodiny, tak také zajištění bydlení pro potřebné.

Umožnit bezpečný pohyb po obci i mimo ni prostřednictvím budování cyklostezek, budováním chodníků v obci a rekonstrukcí místních komunikací.

Priorita zahrnuje také péči o majetek obce, kterým jsou objekty ve vlastnictví obce – budovy, plochy, prostranství, ale také infrastruktura obce včetně veřejného osvětlení.

Opatření:

- 1.1 Stavební obvody
- 1.2 Bezpečná doprava a pohyb v obci
- 1.3 Rekonstrukce a revitalizace obecních objektů a ploch
- 1.4 Malometrážní bydlení

Aktivity:

- 1.1.1 Stavební obvod „Amerika“
- 1.1.2 Stavební obvod „Nad hřištěm“

- 1.2.1 Cyklostezka Rovensko – Zábřeh
- 1.2.2 Cyklostezka Rovensko – Postřelmov – napojení na stávající komunikace
- 1.2.3 Chodníky v obci
- 1.2.4 Rekonstrukce místních komunikací (etapa 1-4)

- 1.3.1 Rekonstrukce kaple Narození Panny Marie
- 1.3.2 Opravy a údržba památek místního významu
- 1.3.3 Revitalizace prostoru staré základní školy
- 1.3.4 Veřejné osvětlení
- 1.3.5 Opravy a údržba obecního majetku

- 1.4.1 Malometrážní bydlení

Priorita 2: Komunitní život v obci a vzdělávání

Cíle priority:

Rozvíjet komunitní, volnočasové aktivity obyvatel obce a udržovat a rozvíjet tradice – kulturní, sportovní a další aktivity.

Budovat, modernizovat, opravovat zázemí pro rozvoj komunitních aktivit a pořizovat vybavení pro spolkové a volnočasové aktivity. Podporovat práci s dětmi – formální i neformální vzdělávání v obci.

Opatření:

- 2.1 Rozvoj spolkových aktivit
- 2.2 Rozvoj volnočasových aktivit
- 2.3 Vzdělávání

Aktivity:

- 2.1.1 Rekonstrukce fotbalového hřiště a zázemí
- 2.1.2 Zázemí pro skauty
- 2.1.3 Zázemí pro judisty
- 2.1.4 Nová hasičská zbrojnice
- 2.1.5 Hasičská dráha a zázemí pro hasičský sport
- 2.1.6 Podpora spolkové činnosti
- 2.1.7 Podpora sportovních činností
- 2.1.8 Vybavení pro kulturní akce

- 2.2.1 Hřiště pro děti 2-6 let
- 2.2.2 Multifunkční sportovní hřiště
- 2.2.3 Workoutové hřiště
- 2.2.4 Pump truck hřiště

- 2.3.1 Zvýšení kapacity MŠ

Priorita 3: Životní prostředí a energetika

Cíle priority:

Využití místního zdroje pitné vody pro zásobování obce pitnou vodou. Údržba vodních ploch v okolní krajině a využití rybníků v obci k rekreačním, volnočasovým účelům.

Přechod obce na obnovitelné zdroje energie umístováním fotovoltaických systémů na obecní budovy, využívání vlastních energetických zdrojů, a tím zvyšování energetické nezávislosti obce.

Dalším cílem priority je také šetrné využití potenciálu okolní krajiny budováním pěších stezek, zpřístupňováním okolní přírody, výsadbou alejí apod.

Opatření:

- 3.1 Vodní zdroj a vodní plochy
- 3.2 Energetická nezávislost
- 3.3 Krajina v okolí obce

Aktivity:

- 3.1.1 Nový vodojem s napojením na vrt vody a s čističkou pitné vody
- 3.1.2 Rekonstrukce vodní plochy Přehrady
- 3.1.3 Vodní centrum u horního a dolního rybníka

- 3.2.1 Fotovoltaika na obecní budovy (ObÚ, ZŠ,...) – využití vlastních energetických zdrojů
- 3.3.1 Naučná stezka Háječek
- 3.3.2 Komplexní pozemkové úpravy (polní, lesní cesty, aleje.....)

5. Akční plán

priorita	opatření	aktivita	popis připravenosti	INV/NEINV	časový harmonogram		finanční plán tis.		realizátor akce	finanční zdroj
					příprava projektu	realizace	příprava	realizace		
1. Rozvoj obce a péče o obec	1.1 Stavební obvody	Stavební obvod "Amerika"	projektová dokumentace	INV	2021 - 2022	2027 - 2030	400	20 000	Obec Rovensko	obec
		Stavební obvod "Nad hřištěm"	projektová dokumentace	INV	2020 - 2022	2023 - 2025	250	8 000	Obec Rovensko	obec
	1.2 Bezpečná doprava a pohyb v obci	Cyklostezka Rovensko - Zábřeh	projektová dokumentace	INV	2019 - 2022	2025 - 2027	170	10 000	Obec Rovensko	obec, dotace
		Cyklostezka Rovensko - Postřelmov, napojení na stávající komunikace	plán	INV	2027 - 2030	2030 - 2032	60	10 000	Obec Rovensko	obec, dotace
		Chodníky - páteřní síť	projektová dokumentace	INV	2025 - 2026	2026 - 2027	200	17 400	Obec Rovensko	obec, dotace
		Rekonstrukce místních komunikací, etapa 1	projektová dokumentace	INV	2022 - 2024	2025 - 2027	50	10 000	Obec Rovensko	obec, dotace
		Rekonstrukce místních komunikací, etapa 2	projektová dokumentace	INV	2022 - 2024	2027 - 2029		5 000	Obec Rovensko	obec, dotace
		Rekonstrukce místních komunikací, etapa 3	projektová dokumentace	INV	2022 - 2024	2030 - 2032		5 000	Obec Rovensko	obec, dotace
		Rekonstrukce místních komunikací, etapa 4	projektová dokumentace	INV	2022 - 2024	2032 - 2034		6 000	Obec Rovensko	obec, dotace
		1.3 Rekonstrukce a revitalizace obecních objektů a ploch	Rekonstrukce kaple Narození Panny Marie	projektová dokumentace	INV	2021 - 2022	2024	30	9 000	Obec Rovensko
	Opravy a údržba památek místního významu		průběžně	NEINV	---	průběžně	---	300	Obec Rovensko	obec, dotace
	Revitalizace prostoru staré základní školy		projektová dokumentace	INV	2021 - 2022	2024 - 2025	40	12 000	Obec Rovensko	obec, dotace

		Veřejné osvětlení	plán	INV					Obec Rovensko	obec, dotace
		Opravy a údržba obecního majetku	průběžně	NEINV	---	průběžně	---	1 500	Obec Rovensko	obec
	1.4 Malometrážní bydlení	Malometrážní bydlení pro potřebné (seniory, mladé rodiny, sociálně potřebné, uprchlíky apod.)	plán	NEINV	2024 - 2025	2025 - 2026	1 500	17 400	Obec Rovensko	obec, dotace
2. Komunitní život v obci a vzdělávání	2.1 Rozvoj spolkových aktivit	Rekonstrukce fotbalového hřiště a zázemí	plán	INV	2022 - 2028	2028 - 2029	40	9 000	Obec, fotbalový klub	obec, dotace
		Zázemí pro skauty	plán	INV	2022 - 2023	2024	30	3 000	Obec, Junák	obec, dotace
		Zázemí pro judisty	plán	INV					Obec, Judo	obec, dotace
		Nová hasičská zbrojnice	plán	INV	2022 - 2023	2023 - 2024	120	9 000	Obec Rovensko, SDH	obec, dotace
		Hasičská dráha a zázemí pro hasičský sport	plán	INV	2024-2025	2026	40	6 000	Obec Rovensko, SDH	obec
		Podpora spolkové činnosti	průběžně	NEINV	---	průběžně	---	100	Obec Rovensko	obec, dotace
		Podpora sportovních činností	průběžně	NEINV	---	průběžně	---	100	Obec Rovensko	obec, dotace
		Vybavení pro kulturní akce	plán	INV/ NEINV	---	průběžně	---	150	Obec Rovensko	obec, dotace
	2.2 Rozvoj volnočasových aktivit	Hřiště pro děti 2-6 let	plán	INV	2022	2022 - 2023	---	1 000	Obec Rovensko	obec
		Multifunkční sportovní hřiště	plán	INV	2024 - 2026	2026 - 2027	40	15 000	Obec Rovensko	obec, dotace
		Workoutové hřiště	plán	INV	2028 - 2029	2029 - 2030	20	1 000	Obec Rovensko	obec, dotace

		Pump truck hřiště	plán	INV	2028 - 2029	2029 - 2030	20	1 000	Obec Rovensko	obec
	2.3 Vzdělávání	Zvýšení kapacity MŠ - přístavba/výstavba	plán	INV	2022 - 2024	2024 - 2026	800	20 000	Obec Rovensko, ZŠ	obec, dotace
3. Životní prostředí a energetika	3.1 Vodní zdroj a vodní plochy	Nový vodojem s napojením na vrt vody a s čističkou pitné vody	plán	INV	2024 - 2025	2026 - 2027	50	6 500	Obec Rovensko	obec, dotace
		Rekonstrukce vodní plochy Přehrady	plán	INV	2030 - 2031	2031 - 2033	---	8 000	Obec Rovensko	obec, dotace
		Vodní centrum u horního a dolního rybníka	plán	INV	2032 - 2033	2033 - 2034	---	2 000	Obec Rovensko	obec
	3.2 Energetická nezávislost	Fotovoltaika na budovu obecního úřadu a základní školy	plán	INV	2022 - 2023	2023 - 2024	20	300	Obec Rovensko	obec, dotace
	3.3 Krajina v okolí obce	Naučná stezka Háječek	plán	INV	2030 - 2032	2032 - 2033	20	6 000	Obec Rovensko	obec, dotace
		Komplexní pozemkové úpravy (polní, lesní cesty, aleje,)	plán	INV	---	průběžně	---	1 000	SPÚ, Obec Rovensko	obec, dotace

6. Vazba strategie na další strategické dokumenty

Priorita	Opatření	Strategie rozvoje mikroregionu Zábřežsko	SCLLD MAS Horní Pomoraví o.p.s.	Strategie rozvoje územního obvodu Olomouckého kraje
1	Stavební obvody			
	Bezpečná doprava a pohyb v obci	2.1.1 Dopravní infrastruktura 2.1.2 Bezmotorová doprava	4.2 Bezpečná doprava a dopravní dostupnost	E.1.2 Zlepšit stav a bezpečnost silničních komunikací E.4.1 Zlepšit podmínky pro cyklodopravu
	Rekonstrukce a revitalizace obecních objektů a ploch	2.2.1 Veřejná infrastruktura 2.2.2 Občanské vybavení a služby	4.1 Spokojený život obyvatel v obcích a kvalitní obecní infrastruktura	
	Malometrážní bydlení		1.3 Rozvinutá sociální síť a kvalitní péče o sociálně potřebné	D.3.3 Zvýšení kapacity a dostupnosti sociálního bydlení
2	Rozvoj spolkových aktivit	1.1.5 Kultura, tradice 1.1.4 Sport	1.2 Rozvinutý komunitní život	F.1 Zlepšování podmínek pro kulturní, sportovní a volnočasové aktivity
	Rozvoj volnočasových aktivit	1.1.3 Neformální, zájmové a volnočasové aktivity		
	Vzdělávání	1.1.1 Kvalitní vzdělávání	1.1 Kvalitní a moderní vzdělávání	
3	Vodní zdroj a vodní plochy	3.1.2 Ochrana životního prostředí	3.3 Minimalizace negativních dopadů na životní prostředí	C.1 Snižování negativních dopadů lidské činnosti na ŽP C.4 Adaptace na dopady klimatické změny
	Energetická nezávislost	3.1.4 Ekologická energetika	4.1.6 Komunitní energetika 3.2 Zdravé životní prostředí 3.3 Minimalizace negativních dopadů na životní prostředí	C.3 Zvyšování energetických úspor C.4 Adaptace na dopady klimatické změny C.5 Ochrana přírody a péče o krajinu
	Krajina v okolí obce	3.1.3 Péče o krajinu/zeleň v obcích		

7. Kalendář aktualizace strategie rozvoje obce

Další aktualizace strategie rozvoje obce by měla proběhnout v roce 2025.

Aktualizace bude provedena společně s evaluací za použití týmových metod, tedy facilitovaně v občanském komunitním týmu.

Další evaluace a aktualizace by měla být provedena vždy ve čtyřletých intervalech, přibližně po roce činnosti nově zvoleného zastupitelstva. Aktualizace by měla být prováděna i nadále se zapojením občanské společnosti, všech sektorů a napříč politickými stranami s využitím facilitované práce v týmu

8. SCHVALOVACÍ DOLOŽKA

Strategie rozvoje obce Rovensko 2022 – 2037 byla schválena zastupitelstvem obce Rovensko jako součást základních dokumentů obce na řádné veřejné schůzi zastupitelstva dne: 17.6.2022

Občané obce byli se Strategii obce Rovensko na období 2022 – 2037 seznámeni na veřejném setkání dne 17.6.2022, dále na internetových stránkách obce a zájemci si mohou prostudovat kompletní Strategii na obecním úřadu.



Šindel

.....
podpis starosty a razítko obce

Příloha č.1: Proces tvorby a aktualizace strategie

1. Fáze procesu

První fáze byla komunitně týmová práce s facilitací dávající důraz na spolupráci v týmu a týmovou kulturu a dávající hlas všem jeho členům.

Cíli první – skupinové fáze, která proběhla s facilitací společných setkání bylo:

- **Oslovit a zapojit občany obce do tvorby strategie prostřednictvím komunitně plánovacího workshopu v obci.**
- Z neaktivnějších z nich **vybudovat strategický tým, doplněný o klíčové aktéry obce Rovensko.**
- **V týmu vypracovat S.W.O.T. analýzu obce** (analýza silných a slabých stránek, příležitostí a ohrožení).
- Provést **audit zdrojů** obce s využitím technik týmové práce.
- Formulovat **strategickou vizi obce** pro rok 2037.
- **Formulovat jednotlivé priority dále členěné do opatření jako dílčí cesty k naplnění strategické vize.**

Strategický komunitní tým

Na komunitní setkání byli pozváni občané obce Rovensko prostřednictvím jednotlivých pozvánek. Starostou byli také osloveni klíčoví hráči v obci, lidé, kteří se podílejí nebo organizují komunitní život v obci - byli osloveni zastupitelé, učitelé školy a členové spolků a neziskových organizací, které působí v obci.

V týmu pro tvorbu strategie spolupracovalo 28 lidí, z toho bylo 10 žen a z celkového počtu devíti zastupitelů obce se tvorby strategie aktivně účastnilo 6 členů zastupitelstva. Podíl na práci týmu a rozsah týmové práce jsou zachyceny v sumáři týmové práce níže. Tým se scházel na večerních schůzkách, termín konání se vždy dohodl na schůzce předchozí. Schůzky byly celkem dvě v rozsahu cca 2,5 hodiny.

Členové týmu odpracovali ve svém volném čase v týmu strategie celkem 107,5 hodin (člověkohodin).

	jednání v roce 2022	14.03.	04.04.		14.03.	04.04.	
1	Bezděková Stanislava		2,5	15	Krobotová Kateřina	2,5	2,5
2	Čech Přemysl		2,5	16	Kubíčková Gabriela		2,5
3	Diviš Vladimír	2,5	2,5	17	Nedoma Tomáš	2,5	2,5
4	Doleček Milan	2,5	2,5	18	Řihánek Jan	2,5	
5	Domes František	2,5		19	Smoroj Petr	2,5	2,5
6	Domesová Pavlína	2,5	2,5	20	Šincl Josef	2,5	2,5
7	Gintherová Stanislava	2,5		21	Vágner Jindřich	2,5	
8	Hošek Jaroslav	2,5		22	Valouch Josef	2,5	2,5
9	Hošková Petra	2,5		23	Vénosová Marcela	2,5	
10	Huťa Radek	2,5	2,5	24	Vepřek Vladimír	2,5	2,5
11	Huťová Monika	2,5	2,5	25	Vepřková Eva		2,5
12	Janů Martin	2,5	2,5	26	Volkmanová Vendula	2,5	2,5
13	Komárek Jiří	2,5	2,5	27	Wagner Michal		2,5
14	Krmela Vladimír		2,5	28	Wagner Petr	2,5	2,5

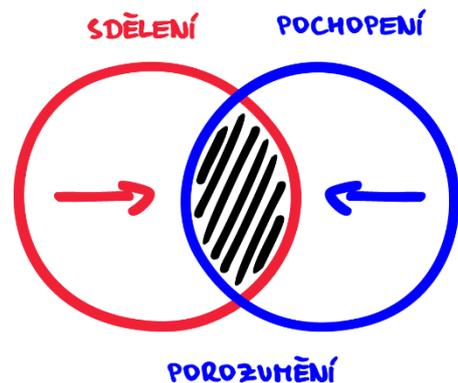
Způsob práce týmu

Tým pracoval podle pravidel, která za souhlasu všech členů přijal. Jejich dodržování bylo úkolem facilitátora týmové práce.

Facilitátor sledoval rovněž procesní kroky vedoucí ke splnění cílů a řídil proces tvorby strategie. Byly využívány metody týmové práce, zejména brainstorming, práce ve skupinách a skupinové metody. Facilitátor nezasahoval věcně do práce a neomezoval ani neusměřňoval členy týmu v jejich názorech.

Pravidla strategického týmu

1. Každý má právo říci svůj názor.
2. Budeme si vzájemně naslouchat.
3. Nebudeme kritizovat osoby – budeme věcně argumentovat.
4. Rozhodujeme konsensuálně, když se nedohodneme, rozhodnutí odložíme.



TATO PRAVIDLA JSOU OTEVŘENÝ SYSTÉM.

Dotazníkové šetření

Další možností pro zapojení obyvatel do tvorby dokumentu byla účast v dotazníkovém šetření. Vyplněné dotazníky odevzdalo celkem 25 obyvatel v různých věkových skupinách. Vyhodnocení dotazníkového šetření tvoří přílohu číslo 2 Strategie rozvoje obce Rovensko 2022 – 2037.

2. Fáze procesu

Druhá fáze byla zpracována expertně (MAS Horní Pomoraví o.p.s.) a obsahuje

- **proces tvorby a aktualizace strategie**
- **editace práce týmu** (bez věcných změn) – struktura a uspořádání hesel S.W.O.T. analýzy podle tematických okruhů a formální doplnění procesních parametrů a příloh
- **sociodemografickou analýzu** s komentáři k dílčím charakteristikám dle dostupných oficiálních statistických pramenů
- **komentáře ke S.W.O.T analýze a k auditu zdrojů**
- **rozběr návazností strategie** na další strategické dokumenty
- **redakce a zpracování** strategie do formy uceleného dokumentu

Příloha č. 2: Vyhodnocení dotazníkového šetření

		velmi spokojen	spíše spokojen	neutrální	spíše nespokojen	velmi nespokojen	neodpov.	celkem
1	Spokojenost obyvatel se životem v obci	6	14	3	0	0	2	25
		24%	56%	12%	0%	0%	8%	



2	Co se Vám na vaší obci nejvíce líbí?	
	krajina v okolí obce, blízkost přírody	6
	klidná obec	4
	poloha obce, blízkost do města, dopravní dostupnost	3
	MŠ a ZŠ	3
	práce s mládeží, zájmové kroužky, akce	4
	údržba veřejných prostranství, oprava chodníků	3
	pestrý kulturní život	2
	soudržnost sousedů	2
další	VŠECHNO	1
	bezpečné místo pro děti (v obytných zónách)	1
	podpora a spolupráce s místními organizacemi	1
	práce starosty a zastupitelstva	1

3	Co se v posledních 5 letech v rozvoji obce podařilo?	
	rekonstrukce ZŠ a tělocvičny	20
	sociální bydlení	5
	kanalizace	2
	chodníky	2
další	posezení u Orlovny	1
	zázemí na fotbalovém hřišti	1
	volnočasové aktivity pro děti (hasiči, junák, judo)	1
	plyn	1
	voda	1
	starosta	1

4	Co se Vám na vaší obci nelíbí?	
	nedokončené opravy komunikací, malé investice do infrastruktury - chodníky/komunikace, tranzit kamionů - rozbité silnice	6
	sociální byty pro nepřizpůsobivé/ problémoví občané	4
	nedostatečná komunikace vedení obce s občany	3
	parkování vozidel na trávě, místních komunikacích	2
	péče o veřejné prostory, sečení trávy	2
	žádný signál na telefon	2
	není nic, co bych uvedl/a	2
další	šedý vzhled obce	1
	zbytečné kácení stromů	1
	rozbité hodiny na kostele	1
	není cyklostezka do Zábřeha	1
	budování nových stavebních obvodů	1
	zrušení posezení na Orlovně	1
	chybí vyžití pro děti 10-15 let	1
	malé kulturní vyžití (posl.dobou)	1
	přestěhování cvičení do nové tělocvičny (moc rušno/moc lidí)	1
	vedení obce	1
	autovrakoviště u MŠ	1
	parkoviště u hřbitova	1
	neupravený potok	1

5	Čemu by se měla obec v následujících letech věnovat?	
	komunikace, chodníky - opravy, čištění	11
	cyklostezka Rovensko - Zábřeh	11
	bezpečnost - chodník Orlovna - Svěbohov; nebezpečný přechod cesty u Hošků, opět zavést zpomalovací retardéry, měřič rychlosti	5
	údržba veřejných prostranství, péče o vzhled obce, vč. sečení trávy	4
	stavební parcely, bydlení pro mladé	3
	vodovod, vlastní zdroj pitné vody	2
	hřiště pro malé děti	2
další	upoutávky pro návštěvníky obce	1
	odpočinkové místo pro starší (např. na starém koupališti)	1
	parčík s pohledem na rybník (místo kabin pergola)	1
	bioodpad	1
	kontejner na papír	1
	masáže	1
	nákup nepoužívaných nemovitostí	1
	finanční soběstačnost	1
	zadržování vody v krajině	1
	domov pro seniory	1
	zlepšit kulturní život	1
	mládeži	1
	miniparkoviště	1

6	Jaké služby v obci chybí?	
	nic/nevím	5
	pravidelná likvidace bioodpadu/ obecní kompostárna	2
	zubař	2
další	služby sběrného dvora	1
	letní venkovní posezení	1
	provoz Orlovny	1
	multifunkční hřiště	1
	švadlena	1
	praktický lékař	1
	komunitní centrum pro různé oslavy	1
	lepší zásobování obchodu Jednota	1
	nabídka přepravy materiálu, věcí	1

7	nejlepší			nejhorší				celkem	
Hodnocení života v obci	1	2	3	4	5	neuveďeno		spokojenost	
Bydlení	10	9	1	1	0	4	25	76%	
Školství	14	4	0	0	0	7	25	72%	
Zdravotnictví	0	1	2	2	5	15	25	4%	
Veřejná doprava	5	7	4	2	1	6	25	48%	
Kultura a společenský život	2	8	7	0	0	8	25	40%	
Sportovní vyžití	7	10	1	1	0	6	25	68%	
Životní prostředí (příroda, stav veř. prostr. apod.)	4	8	5	2	1	5	25	48%	
Podmínky pro podnikání	0	3	4	3	0	15	25	12%	
Rozvoj obce	2	10	4	1	0	8	25	48%	
Informovanost o dění v obci	10	7	3	0	1	4	25	68%	

8	nejdůležitější					nedůležité						celkem	
Využití finančních prostředků z rozpočtu obce	1	2	3	4	5	neuveďeno		naléhavost					
Bydlení	9	3	3	2	0	8	25	54%					
Školství	5	0	6	3	1	10	25	32%					
Zdravotnictví	3	4	1	3	6	8	25	30%					
Veřejná doprava	1	7	3	3	1	10	25	38%					
Komunikace	18	3	3	1	0	0	25	90%					
Kultura a sport	3	10	2	1	0	9	25	56%					
Památky	4	6	5	1	0	9	25	50%					
Životní prostředí (příroda, stav veř. prostr. apod.)	7	8	4	0	1	5	25	68%					
Podnikání	1	3	4	2	2	13	25	24%					

Pozn.

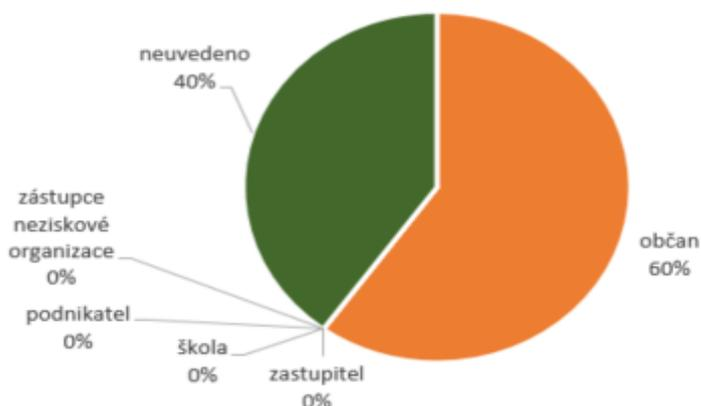
zdravotnictví - dostupnost v Zábřehu, problém sehnat zubaře

školství - bylo hodně investováno v posledních letech

zdravotnictví, veř. doprava, podnikání - vysoký podíl osob se nevyjadřoval vůbec

účastníci dotazníkového šetření	
občan	15
podnikatel	0
zástupce neziskové organizace	0
škola	0
zastupitel	0
neuveďeno	10
CELKEM	25

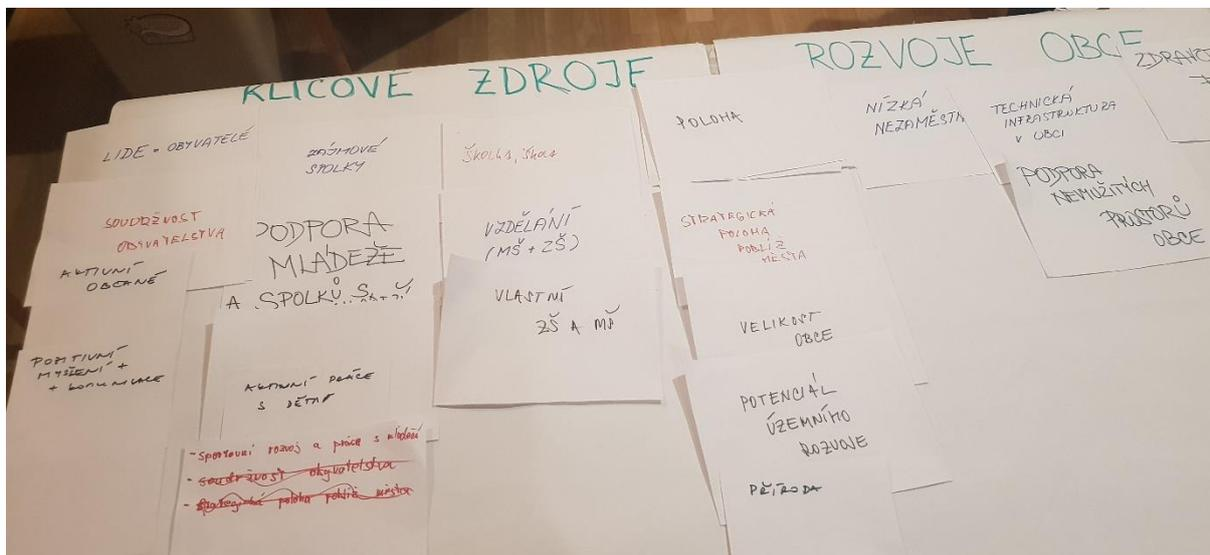
Účast skupin obyvatel v dotazníkovém šetření



Příloha č. 3: Fotodokumentace



První setkání ke strategii obce – po krátkém úvodu přišla řada na SWOT analýzu a audit zdrojů obce





Námětů na zajímavé projekty se sešlo hodně, je ale důležité seřadit je podle důležitosti a schopnosti obce jednotlivé aktivity financovat.





Některé náměty je třeba ještě přehodnotit a posunout v čase plánovanou realizaci.



